Culturiscial Ideala sta the Class 20

বাংলাদেশ বেসামরিক বিমান চলাচল কর্ডুপক্ষ সদর দপ্তর, কুর্মিটোলা, ঢাকা-১২২১ WWW.Caab.gov.bd সদস্য (এটিএস) এর দপ্তর



২২ নভেম্বর ২০২৩

22 Nov 2023

তারিখ :

SN: HC223115005303

বিষয়ঃ স্থাপনা / ভবন নির্মাণে উচ্চতার হাড়পত্র প্রসলো।

সুরঃ নং-মোঃ বেলায়েত হোসেন,আবেদন এর তারিখ- ১৫ নভেম্বর ২০২৩

উপর্যুক্ত বিষয়ে সুত্রোল্লিখিত পত্রের বরাতে (সংশ্লিষ্ট জন্যান্য সরকারী সংস্থা/বিভাগের জনাপত্তি সাপেক্ষে) প্রস্তাবিত স্থানে হযরত শাহজালাল আর্হজাতিক বিমানবন্দরের OLS এর আলোকে ANO (AD) A1 এবং ICAO Annex-14 এর নিয়ম অনুযায়ী নিমেবর্ণিত ছকে প্রদর্শিত সর্বোচ্চ প্রাপ্য উচ্চতা কর্তৃপক্ষ কর্তৃক অনুমোদিত হয়েছে।

স্থাপনা / ভবন নির্মাণের প্রস্তাবিত স্থান / জমির তফসিল	হযরত শাহজালাল আন্তর্জাতিক বিমানবন্দর এরোফ্রাম এলিভেশন হতে অনুমোদিত উচ্চতা
মৌজা: গাজিপুরা, সি,এস/এস, এ দাগ নম্বর: ৩৩৯, আর, এস দাগ নম্বর: ৭২৭, বি. এস/বি আর এস/সিটি/এমএস জরিপ: ,। ভৌগলিক স্থানাংক: ২৩ ডিগ্রী ৫৫ মিনিট ৪১.৫৯সেকেন্ড ,৯০ ডিগ্রী ২৩ মিনিট ৫৫.৪৬সেকেন্ড	৫০০ ফুটি জমির পরিমাণ: ৪.৯৫ শতাংশ, স্থাপভ্যের ধরণ: মোবাইল টাওয়ার

০২। মোৰাইল টাওয়ার/স্থাপনা/ নির্মাণে নির্মাণকারী ব্যক্তি /গোষ্ঠী/ সংস্থা/ প্রতিষ্ঠানকে নিয়েবর্ণিত শর্ত সমূহ অবশ্যই পালন করতে হবে:

(ক) মোবাইল টাওয়ার/স্থাপনা/ভবনের সিড়িঘর, জলাধার, লিফট, এন্টেনা (যদি থাকে), খুঁটি, প্রতিবন্ধক বাঁতি ইত্যাদিসহ মোট উচ্চতা অনুমোদিত উচ্চতার মধ্যে সীমাবদ্ধ রাখতে হবে।

(খ) নির্মাণ কাজের জন্য ক্রেন বা তদজাতীয় কোন যন্ত্রপাতি ব্যবহার করলে সেগুলোও উক্ত উচ্চতার মধ্যে সীমিত রাখতে হবে।

(গ) মোৰাইল টাওয়ার'কে সমান সাতভাগ করতঃ নীচু হতে পর্যায়ক্রমে লাল/সাদা রং করতে হবে। মোৰাইল টাওয়ারের চুড়ায় (প্রযোজ্য ক্ষেত্রে) লাল প্রতিবন্ধক বাতি সূর্যান্ত হতে সূর্যোদয় পর্যন্ত এবং খারাপ আবহাওয়ায় জ্বালিয়ে রাখতে হবে।

(ঘ) প্রদন্ত উচ্চতার ছাড়পত্রের প্রাপ্য উচ্চতার অতিরিক্ত উচ্চতার স্থাপনা নির্মাণ করলে তার বিরুদ্ধে বাংলাদেশ বেসামরিক বিমান চলাচল কর্তৃপক্ষ বিধি মোতাবেক আইনি ব্যবস্থা গ্রহণ করবে।

(ঙ) কোন মিথ্যা তথ্য প্রদান করে উচ্চতা ছাড়পত্র গ্রহণ করলে, প্রদুত্ত উচ্চতার ছাড়পত্রটি বাতিল বলে গণ্য হবে।

০৩। হযরত শাহজালাল আর্দ্রজাতিক বিমানবন্দরের এরোড়াম এলিডেশন (Mean Sea Level হতে উচ্চতা)-কে ডিন্তি বিবেচনায় উক্ত স্থানে অবকাঠামো নির্মাণের প্রাণ্য উচ্চতা নির্ধারণ করা হয়েছে।

০৪। নকশা অনুমোদনকারী সংস্থা প্রস্তাবিত স্থানে উপরোক্ত শর্তাবলীর আলোকে অনুমোদিত উচ্চতার মধ্যে স্থাপনা/মোবাইল টাওয়ার নির্মাণ সীমিত রাখা নিশ্চিত করতে হবে।

০৫। সিএএবি'র ওয়েবসাইট (www.caab.gov.bd)-এ প্রকাশিত অনুমোদিও উচ্চতার ছাড়পত্রটি যাচাই করণের জন্য নকশা অনুমোদনকারী সংস্থাকে অনুরোধ করা যাচ্ছে।

আবেদনকারীর নাম: অজয় কুমার আগরওয়ালা জমির মালিক এর নাম: মোঃ বেলায়েত হোসেন

OGen যোঃ মাসুদ রানা পরিচালক(এটিএম)

সদয় জুরগতি ও কার্যার্থে প্রেরণ:

পরিচরলক (সিএনএস), পরিচালক (সিএনএস) এর দপ্তর, বাংলাদেশ বেসামরিক বিমান চলাচল কর্ভৃপক্ষ (ওয়েব সাইট এ প্রকাশ এর জন্য)।
 ০২) চেয়ারস্যান, রাজধানী উন্নয়ন কর্পক্ষ, রাজউক ভবন, ঢাকা।



MINISCIN ABON sten areas 20 তারিখঃ Bangladesh

ৰাংলাদেশ বেন্সাৰরিক বিষান চলাচল কর্জুগক্ষ সদর দণ্ডর, কুর্মিটোলা, ঢাকা-১২২১ www.caab.gov.bd সদস্য (এটিএস) এর দণ্ডর



৩০ নভেম্বর ২০২৩

30 Nov 2023

তারিখ :

SN: HC22311444939

বিষয়ঃ স্থাপনা / তবন নির্মাণে উচ্চতার হাড়গত্র প্রসক্ষে।

সুরঃ নং-ফখরুল ইসলাম নসু,আবেদন এর তারিখ- ২৫ নভেম্বর ২০২৩

উপর্যুক্ত বিষয়ে সুব্রোল্লিখিত পত্রের বরাতে (সংশ্লিষ্ট অন্যান্য সরকারী সংস্থা/বিভাগের অনাপত্তি সাপেক্ষে) প্রস্তাবিত স্থানে হযরত শাহজালাল আন্তর্জাতিক বিমানবন্দরের OLS এর আলোকে ANO (AD) A1 এবং ICAO Annex-14 এর নিয়ম অনুযায়ী নিমেবার্ণিত ছকে প্রদাশিত সবোচ্চ প্রাপ্য উচ্চতা কর্তৃপক্ষ কর্তৃক অনুমোদিত হয়েছে।

স্থাপনা / ভবন নির্মাণের প্রস্তাবিত স্থান / জমির তফসিল	হযরত শাহজালাল আন্তর্জাতিক বিমানবন্দর এরোড়াম এলিভেশন হতে অনুমোদিত উচ্চতা
শৌজা: ফাশ্বদাবাদ ১৪, পি,এস/এস, এ দাগ নম্বর: ১১৪৭, আর, এস দাগ নম্বর: ৫৪৬৫, বি, এস/বি আর এস/সিটি/এমএস জরিপ: ৪০৫৪,উত্তরা, ঢাকা। ভৌগলিক স্থানাংক: ২৩ ডিগ্রী ৫১ মিনিট ৪০.৫৮সেকেন্ড ,৯০ ডিগ্রী ২৩ মিনিট ২৯.০৩সেকেন্ড	88 ফুটি জমির পরিমাণ: ২.৪৮ শতাংশ, স্থাপত্যের ধরণ: বসতবাড়ি

০২। স্থাপনা/ডবন নির্মাণে নির্মাণকারী ব্যক্তি/গোষ্ঠী/সংস্থা/প্রতিষ্ঠানকে নিয়েবর্ণিত শর্ত সমূহ অবশ্যই পালন করতে হবে:

(ক) স্থাপনা/তবনের সিড়িখর, জলাধার, লিফট, এন্টেনা (যদি থাকে), খাঁটি, প্রতিবন্ধক বাতি ইত্যাদিসহ মোট উচ্চতা অনুমোদিত উচ্চতার মধ্যে সামাবদ্ধ রাখতে হবে।

(খ) নির্মাণ কাজের জন্য ক্রেন বা তদজাতীয় কোন যন্ত্রপাতি ব্যবহার করলে সেগুলোও উক্ত উচ্চতার মধ্যে সীমিত রাখতে হবে।

(গ) স্থাপনা/ভবনের চুড়ায় (প্রযোজ্য ক্ষেত্রে) লাল প্রতিবন্ধক বাতি সূর্যান্ত হতে সূর্যোদয় পর্যন্ত এবং খারাপ আবহাওয়ায় জালিয়ে রাখতে হবে।

(ষ) কোন মিথ্যা তথ্য প্রদান করে উচ্চতা ছাড়পত্র গ্রহণ করলে, প্রদন্ত উচ্চতার ছাঁড়পত্রটি বাতিল বলে গণ্য হবে।

(৬) প্রদত্ত উচ্চতার ছাড়পত্রের প্রাপ্য উচ্চতার অতিরিক্ত উচ্চতার স্থাপনা নির্মাণ করলে তার বিরুদ্ধে বাংলাদেশ বেসামরিক বিমান চলাচল কর্তৃপক্ষ বিধি মোডাবেক আইনি ব্যবস্থা গ্রহণ করবে।

(চ) প্রস্তাবিত জমির মালিকানা বিষয়ে ভবিষ্যতে কোন আইনি জটিলতা তৈরী হলে উচ্চতার ছাড়পত্র বাতিল বলে গণ্য হবে।

০৩। হযরত শাহজালাল আন্তর্জাতিক বিমানবন্দরের এরোড়াম এলিভেশন (Mean Sea Level হতে উচ্চতা)-কে ভিত্তি বিবেচনায় উক্ত স্থানে অবকাঠামো নির্মাণের প্রাণ্য উচ্চতা নির্ধারণ করা হয়েছে।

০৪। রাজধানী উন্নয়ন কর্তৃপক্ষ/নকশা অনুমোদনকারী সংস্থা প্রস্তাবিত স্থানে উপরোক্ত শর্তাবলীর আলোকে অনুমোদিত উচ্চতার মধ্যে স্থাপনা/ভবন নির্মাণ সীমিত রাখা নিশ্চিত করতে হবে।

০৫। সিএএবি'র ওয়েবসাইট (www.caab.gov.bd)-এ প্রকাশিত অনুমোদিত উচ্চতার ছাড়পত্রটি যাচাই করণের জন্য রাজধানী উন্নয়ন কর্তৃপক্ষ/নকশা অনুমোদনকারী সংস্থাকে অনুরোধ করা যাছে।

আবেদনকারীর নাম: ফখরুল ইসলাম নসু জমির মালিক এর নাম: ফখরুল ইসলাম নসু


মোঃ মাসুদ রানা পরিচালক(এটিএম)

সদন্ন ভুবগতি ও কার্যার্থে প্রেরণ:

পরিচরলক (সিএনএস), পরিচালক (সিএনএস) এর দপ্তর, বাংলাদেশ বেসামরিক বিমান চলাচল কর্তৃপক্ষ (ওয়েব সাইট এ প্রকাশ এর জন্য)।
 ০২) চেয়ারম্যান, রাজধানী উন্নয়ন কর্পক্ষ, রাজউক ভবন, ঢাকা।



মোঃ মাসদ রানা পরিচালক(এটিএম)



ৰাংলাদেশ বেসায়রিক বিয়ান চলাচল কর্ভুপক্ষ সদর দপ্তর, কুর্মিটোলা, ঢাকা-১২২১ WWW.Caab.gov.bd সদস্য (এটিএস) এর দপ্তর



SN: HC22311401377

তারিখ : 22 Nov 2023

বিষয়ঃ স্থাগনা / ভবন নির্মাণে উচ্চতার হাড়পত্র প্রসলো।

সুরঃ নং-ফারজানা আলম,আবেদন এর তারিখ- ০১ নডেম্বর ২০২৩

উপর্যুক্ত বিষয়ে সূত্রোল্লিখিত পত্রের বরাতে (সংশ্লিষ্ট অন্যান্য সরকারী সংস্থা/বিভাগের অনাপত্তি সাপেক্ষে) প্রস্তাবিত স্থানে হযরত শাহজালাল আন্তর্জাতিক বিমানবন্দরের OLS এর আলোকে ANO (AD) A1 এবং ICAO Annex-14 এর নিয়ম অনুযায়ী নিমেবর্ণিত ছকে প্রদাশিত সবোচ্চ প্রাপ্য উচ্চতা কর্তৃপক্ষ কর্তৃক অনুমোদিত হয়েছে।

স্থাপনা / ভবন নির্মাণের প্রস্তাবিত স্থান / জমির তফসিল	হযরত শাহ্জালাল আন্তর্জাতিক বিমানবন্দর এরোদ্রাম এলিভেশন হতে অনুমোদিত উচ্চতা
সেক্টর নং:আবাসিক, রাস্তা নং:০৬, রক/সেকশন:নিকুজ্ব-০১, প্রট/হাউজ নং/দাগ নং:৪৯ ভৌগলিক স্থানাংক: ২৩ ডিগ্রী ৪৯ মিনিট ২৭.৩৩সেকেন্ড ,৯০ ডিগ্রী ২৫ মিনিট ২.৮৮সেকেন্ড	৪০ ফুটি জমির পরিমাণ: ৪.৯৫ শতাংশ, স্থাপত্যের ধরণ: বসতবাড়ি

০২। স্থাপনা/ভবন নির্মাণে নির্মাণকারী ব্যক্তি/গোষ্ঠী/সংস্থা/প্রতিষ্ঠানকে নিয়েবর্ণিত শর্ত সমূহ অবশ্যই পালন করতে হবে:

(ক) স্থাপনা/ভবনের সিড়িম্বর, জলাধার, লিফট, এন্টেনা (যদি থাকে), খুঁটি, প্রতিবন্ধক বাতি ইত্যাদিসহ মোট উচ্চতা অনুমোদিত উচ্চতার মধ্যে সীমাবদ্ধ রাখতে হবে।

(খ) নির্মাণ কাজের জন্য ক্রেন বা তদজাতীয় কোন যন্ত্রপাতি ব্যবহার করলে সেগুলোও উক্ত উচ্চতার মধ্যে সীমিত রাখতে হবে।

(গ) স্থাপনা/তবনের চুড়ায় (প্রযোজ্য ক্ষেত্রে) লাল প্রতিবন্ধক বাডি সূর্যাস্ত হতে সূর্যোদয় পর্যন্ত এবং খারাপ আবহাওয়ায় জালিয়ে রাখতে হবে।

(খ) কোন মিথ্যা তথ্য প্রদান করে উচ্চতা ছাড়পত্র গ্রহণ করলে, প্রদন্ত উচ্চতার ছাঁড়পত্রটি বাতিল বলে গণ্য হবে।

(৬) প্রদত্ত উচ্চতার ছাড়পত্রের প্রাপ্য উচ্চতার অতিরিক্ত উচ্চতার স্থাপনা নির্মাণ করলে তার বিরুদ্ধে বাংলাদেশ বেসামরিক বিমান চলাচল কর্তৃপক্ষ বিধি মোডাবেক আইনি ব্যবস্থা গ্রহণ করবে।

(চ) প্রস্তাবিত জমির মালিকানা বিষয়ে ভবিষ্যতে কোন আইনি জটিলতা তৈরী হলে উচ্চতার ছাড়পত্র বাতিল বলে গণ্য হবে।

০৩। হযরত শাহজালাল আন্তর্জাতিক বিমানবন্দরের এরোড়াম এলিডেশন (Mean Sea Level হতে উচ্চতা)-কে ভিত্তি বিবেচনায় উক্ত স্থানে অবকাঠামো নির্মাণের প্রাণ্য উচ্চতা নির্ধারণ করা হয়েছে।

০৪। রাজধানী উন্নয়ন কর্তৃপক্ষ/নকশা অনুমোদনকারী সংস্থা প্রস্তাবিত স্থানে উপরোক্ত শর্তাবলীর আলোকে অনুমোদিত উচ্চতার মধ্যে স্থাপনা/ভবন নির্মাণ সীমিত রাখা নিশ্চিত করতে হবে।

০৫। সিএএবি'র ওয়েবসাইট (www.caab.gov.bd)-এ প্রকাশিত অনুমোদিত উচ্চতার ছাড়পত্রটি যাচাই করণের জন্য রাজধানী উন্নয়ন কর্তৃপক্ষ/নকশা অনুমোদনকারী সংস্থাকে অনুরোধ করা যাছে।

আবেদনকারীর নাম: ফারজানা আলম জমির মালিক এর নাম: ফারজানা আলম


মোঃ মাসুদ রানা

পরিচালক(এটিএম)

সদন্ন অবগৃতি ও কার্যার্থে প্রেরণ:

০১) পরিচরলক (সিএনএস), পরিচালক (সিএনএস) এর দপ্তর, বাংলাদেশ বেসামরিক বিমান চলাচল কর্তৃপক্ষ (ওয়েব সাইট এ প্রকাশ এর জন্য)।
 ০২) চেয়ারম্যান, রাজধানী উন্নয়ন কর্পক্ষ, রাজউক ভবন, ঢাকা।





ৰাংলাদেশ বেসামরিক বিষান চলাচল কর্জুপক্ষ সদর দগুর, কুর্মিটোলা, ঢাকা-১২২১ www.caab.gov.bd সদস্য (এটিএস) এর দগুর



৩০ নভেম্বর ২০২৩

30 Nov 2023

তারিখ :

SN: HC223111333291

বিষয়ঃ স্থাপনা / তবন নির্মাণে উচ্চতার হাড়পত্র প্রসলো।

সুরঃ নং-ফাতেমা করিম,জাবেদন এর তারিখ- ২৮ নভেম্বর ২০২৩

উপর্যুক্ত বিষয়ে সুব্রোল্লিখিত পত্রের বরাডে (সংশ্লিষ্ট অন্যান্য সরকারী সংস্থা/বিভাগের অন্যপত্তি সাপেক্ষে) প্রস্তাবিত স্থানে হযরত শাহজালাল আন্তর্জাতিক বিমানবন্দরের OLS এর আলোকে ANO (AD) A1 এবং ICAO Annex-14 এর নিয়ম অনুযায়ী নিমেবর্ণিত ছকে প্রদর্শিত সর্বোচ্চ প্রাপ্য উচ্চতা কর্তৃপক্ষ কর্তৃক অনুমোদিত হয়েছে।

স্থাপনা / ভবন নির্মাণের প্রস্তাবিত স্থান / জমির তফসিল	হযরত শাহ্জালাল আন্তর্জাতিক বিমানবন্দর এরোড়াম এলিডেশন হতে অনুমোদিত উচ্চতা
সেক্টর নং:১৪, রান্তা নং:১৭, ব্লক/সেকশন:উত্তরা আবাসিক এলাকা, ঢাকা, প্লট/হাউজ নং/দাগ নং:৩১ ভৌগলিক স্থানাংক: ২৩ ডিগ্রী ৫২ মিনিট ৪.৪৫সেকেন্ড ,৯০ ডিগ্রী ২৩ মিনিট ২২.০১সেকেন্ড	১৩৩ ফুটি জমির পরিমাণ: ৪.৯৫ শতাংশ, হ্বাপত্যের ধরণ: বসতবাড়ি

০২। স্থাপনা/ভবন নির্মাণে নির্মাণকারী ব্যক্তি/গোতী/সংস্থা/প্রতিষ্ঠানকে নিয়েবর্ণিত শর্ত সমূহ অবশ্যই পালন করতে হবে:

(ক) স্থাপনা/ভবনের সিঁড়িঘর, জলাধার, লিফট, এন্টেনা (যদি থাকে), খুঁটি, প্রতিবন্ধক বাতি ইত্যাদিসহ মোট উচ্চতা অনুমোদিত উচ্চতার মধ্যে সীমাবদ্ধ রাখতে হবে।

(খ) নির্মাণ কাজের জন্য ক্রেন বা তদজাতীয় কোন যন্ত্রপাতি ব্যবহার করলে সেগুলোও উক্ত উচ্চতার মধ্যে সীমিত রাখতে হবে।

(গ) স্থাপনা/তবনের চুড়ায় (প্রযোজ্য ক্ষেত্রে) লাল প্রতিবন্ধক বাতি সূর্যান্ত হতে সূর্যোদয় পর্যন্ত এবং খারাপ আবহাওয়ায় জালিয়ে রাখতে হবে।

(খ) কোন মিথ্যা তথ্য প্রদান করে উচ্চতা ছাড়পত্র গ্রহণ করলে, প্রদন্ত উচ্চতার ছাঁড়পত্রটি বাতিল বলে গণ্য হবে।

(%) প্রদত্ত উচ্চভার ছাড়পত্রের প্রাপ্য উচ্চতার অতিরিক্ত উচ্চতার স্থাপনা নির্মাণ করলে তার বিরুদ্ধে বাংলাদেশ বেসামরিক বিমান চলাচল কর্তৃপক্ষ বিধি মোতাবেক আইনি ব্যবস্থা গ্রহণ করবে।

(চ) প্রস্তাবিত জমির মালিকানা বিষয়ে ভবিষ্যতে কোন আইনি জটিলতা তৈরী হলে উচ্চতার ছাড়পত্র বাতিল বলে গণ্য হবে।

০০। হযরত শাহজালাল আন্তর্জাতিক বিমানবন্দরের এরোড়াম এলিজেশন (Mean Sea Level হতে উচ্চতা)-কে ভিত্তি বিবেচনায় উক্ত স্থানে অবকাঠামো নির্মাপের প্রাপ্য উচ্চতা নির্ধারণ করা হয়েছে।

০৪। রাজধানী উন্নয়ন কর্তৃপক্ষ/নকশা অনুমোদনকারী সংস্থা প্রস্তাবিত স্থানে উপরোক্ত শর্তাবলীর আলোকে অনুমোদিত উচ্চতার মধ্যে স্থাপনা/তবন নির্মাণ সীমিত রাখা নিশ্চিত করতে হবে।

০৫। সিএএবি'র ওয়েবসাইট (www.caab.gov.bd)-এ প্রকাশিত অনুমোদিত উচ্চতার ছাড়পত্রটি যাচাই করণের জন্য রাজধানী উন্নয়ন কর্তৃপক্ষ/নকশা অনুমোদনকারী সংস্থাকে অনুরোধ করা যাছে।

আবেদনকারীর নাম: ফাতেমা করিম জমির মালিক এর নাম: ফাতেমা করিম


মোঃ মাসুদ রানা পরিচালক(এটিএম)

সদয় অনুগতি ও কার্যার্থে প্রেরণ:

দের্চ্য পরিচরলক (সিএনএস), পরিচালক (সিএনএস) এর দপ্তর, বাংলাদেশ বেসামরিক বিমান চলাচল কর্তৃপক্ষ (ওরেব সাইট এ প্রকাশ এর জন্য)। ০২) চেয়ারম্যান, রাজধানী উন্নয়ন কর্পক্ষ, রাজউক ভবন, ঢাকা।



যোগালোগ বিভাগ



ৰাংলাদেশ বেসামরিক বিমান চলাচল কর্জুপক্ষ সদর দপ্তর, কুর্মিটোলা, ঢাকা-১২২১ WWW.caab.gov.bd সদস্য (এটিএস) এর দপ্তর



SN: HC223101502215

তারিখ : 05 Nov 2023

বিষয়ঃ স্থাপনা / ভবন নির্মাণে উচ্চতার হাড়পত্র প্রসলো।

সুরঃ নং-ফাতেমা সুলতানা,আবেদন এর তারিখ- ১৭ অক্টোবর ২০২৩

উপযুঁক্ত বিষয়ে সূত্রোল্লিখিত পত্রের বরাতে (সংশ্লিষ্ট অন্যান্য সরকারী সংস্থা/বিভাগের অনাপত্তি সাপেক্ষে) প্রস্তাবিত স্থানে হযরত শাহজালাল আত্তর্জাতিক বিমানবন্দরের OLS এর আলোকে ANO (AD) A1 এবং ICAO Annex-14 এর নিয়ম অনুযায়ী নিম্নেবর্ণিত ছকে প্রদর্শিত সর্বোচ্চ প্রাপ্য উচ্চতা কর্তৃপক্ষ কর্তৃক অনুমোদিত হয়েছে।

স্থাপনা / ভবন নির্মাণের প্রস্তাবিত স্থান / জমির তফসিল	হযরত শাহজালাল আন্তর্জাতিক বিমানবন্দর এরোড়াম এলিভেশন হতে অনুমোদিত উচ্চতা
মৌজা: বাউনিয়া ১ , সি,এস/এস, এ দাগ নম্বর: ২৪৫১, আর, এস দাগ নম্বর: ৬১৯৮, বি, এস/বি আর এস/সিটি/এমএস জরিপ: ১০৪৫৭। ভৌগলিক স্থানাংক: ২৩ ডিগ্রী ৫১ মিনিট ২৭.৫৬সেকেন্ড ,৯০ ডিগ্রী ২২ মিনিট ৩৫.০৪সেকেন্ড	১৫০ ফুটি জমির পরিমাণ: ৮.২৫ শতাংশ, স্থাপত্যের ধরণ: বসভবাড়ি

০২। স্থাপনা/ভবন নির্মাণে নির্মাণকারী ব্যক্তি/গোষ্ঠী/সংস্থা/প্রতিষ্ঠানকে নিয়েবর্ণিত শর্ত সমূহ অবশ্যই পালন করতে হবে:

(ক) স্থাপনা/ভবনের সিড়িঘর, জলাধার, লিফট, এন্টেনা (যদি থাকে), খুঁটি, প্রতিবন্ধক বাতি ইত্যাদিসহ মোট উচ্চতা অনুমোদিত উচ্চতার মধ্যে সীমাবদ্ধ রাখতে হবে।

(খ) নির্মাণ কান্ধের জন্য ক্রেন বা তদজ্জাতীয় কোন যন্ত্রপাতি ব্যবহার করলে সেগুলোও উক্ত উচ্চতার মধ্যে সীমিত রাখতে হবে।

গে) স্থাপনা/ভবনের চুড়ায় (প্রযোজ্য ক্ষেত্রে) লাল প্রতিবন্ধক বাতি সূর্যান্ত হতে সূর্যোদয় পর্যন্ত এবং খারাপ আবহাওয়ায় জালিয়ে রাখতে হবে।

(খ) কোন মিথ্যা তথ্য প্রদান করে উচ্চতা ছাড়পত্র গ্রহণ করলে, প্রদন্ত উচ্চতার ছাড়পত্রটি বাতিল বলে গণ্য হবে।

(৩) প্রদন্ত উচ্চতার ছাড়পত্রের প্রাপ্য উচ্চতার অতিরিক্ত উচ্চতার স্থাপনা নির্মাণ করলে তার বিরুদ্ধে বাংলাদেশ বেসামরিক বিমান চলাচল কর্তৃপক্ষ বিধি মোতাবেক আইনি ব্যবস্থা গ্রহণ করবে।

(চ) প্রস্তাবিত জমির মালিকানা বিষয়ে তবিষ্যতে কোন আইনি জটিলতা তৈরী হলে উচ্চতার ছাড়পত্র বাতিল বলে গণ্য হবে।

০৩। হযরত শাহজালাল আন্বর্জাতিক বিমানবন্দরের এরোড়াম এলিডেশন (Mean Sea Level হতে উচ্চতা)-কে ডিত্তি বিবেচনায় উক্ত স্থানে অবকাঠামো নির্মাণের প্রাপ্য উচ্চতা নির্ধারণ করা হয়েছে।

০৪। রাজধানী উন্নয়ন কর্তৃপক্ষ/নকশা অনুমোদনকারী সংস্থা প্রস্তাবিত স্থানে উপরোক্ত শর্তাবলীর আলোকে অনুমোদিত উচ্চতার মধ্যে স্থাপনা/ভবন নির্মাণ সীমিত রাখা নিশ্চিত করতে হবে।

০৫। সিএএবি'র ওয়েবসাইট (www.caab.gov.bd)-এ প্রকাশিত অনুমোদিত উচ্চতার ছাড়পত্রটি যাচাই করণের জন্য রাজধানী উল্লয়ন কর্তৃপক্ষ/নকশা অনুমোদনকারী সংস্থাকে অনুরোধ করা যাছে।

আবেদনকারীর নাম: ফাতেমা সুলতানা জমির মালিক এর নাম: ফাতেমা সুলতানা

মোঃ মাসুদ রানা পরিচালক(এটিএম)

সদয় অৱগতি ও কার্যার্থে প্রেরণ:

পরিচরলক (সিএনএস), পরিচালক (সিএনএস) এর দপ্তর, বাংলাদেশ বেসামরিক বিমান চলাচল কর্তৃপক্ষ (ওয়েব সাইট এ প্রকাশ এর জন্য)। ০২) চেয়ারম্যান, রাজধানী উন্নয়ন কর্পক্ষ, রাজউক ভবন, ঢাকা।





মেন্দ্ৰামায়াল আন্তাগ Bangladesh

ৰাংলাদেশ বেন্সায়রিক বিয়ান চলাচল কর্ভুপক্ষ সদর দপ্তর, কুর্মিটোলা, ঢাকা-১২২১ WWW.Caab.gov.bd সদস্য (এটিএস) এর দপ্তর



SN:HC22311412305

বিষয়ঃ 🕐 ছাপনা / তবন নির্মাণে উচ্চতার ছাড়পত্র প্রসম্পে।

সুরঃ নং-খাজা মোহাম্মদ জয়নাল আবেদীন,আবেদন এর তারিখ- ০২ নভেম্বর ২০২৩

উপর্কুক্ত বিষয়ে সূত্রোল্লিখিত পত্রের বরাতে (সংশ্লিষ্ট অন্যান্য সরকারী সংস্থা/বিভাগের অনাপত্তি সাপেক্ষে) প্রস্তাবিত স্থানে হযরত শাহজালাল আন্তর্জাতিক বিমানবন্দরের OLS এর আলোকে ANO (AD) A1 এবং ICAO Annex-14 এর নিয়ম অনুযায়ী নিমেবর্ণিত ছকে প্রদর্শিত সর্বোচ্চ প্রাপ্য উচ্চতা কর্তৃপক্ষ কর্তৃক অনুযোদিত হয়েছে।

স্থাপনা / ভবন নির্মাণের প্রস্তাবিত স্থান / জমির তফসিল	হযরত শাহ্জালাল আন্তর্জাতিক বিমানবন্দর এরোফ্রাম এলিডেশন হতে অনুমোদিত উচ্চতা
সেক্টর নং:নিকুঞ্জ-০১(দক্ষিণ), রাস্তা নং:৮/সি, ব্লক/সেকশন:আবাসিক এলাকা, ঢাকা, প্লট/হাউজ নং/দাগ নং:০৩ ভৌগলিক স্থানাংক: ২৩ ডিগ্রী ৪৯ মিনিট ২৭.০৪সেকেন্ড ,৯০ ডিগ্রী ২৫ মিনিট ৬.১৬সেকেন্ড	৪১ ফুটি জমির পরিমাণ: ৪.৯৫ শতাংশ, স্থাপত্যের ধরণ: বসতবাড়ি

০২। স্থাপনা/ডবন নির্মাণে নির্মাণকারী ব্যক্তি/গোষ্ঠী/সংস্থা/প্রতিষ্ঠানকে নিয়েবর্ণিত শর্ত সমূহ অবশ্যই পালন করতে হবে:

(ক) স্থাপনা/ভবনের সিঁড়িঘর, জলাধার, লিফট, এন্টেনা (যদি থাকে), খুঁটি, প্রতিবন্ধক বাতি ইত্যাদিসহ মোট উচ্চতা অনুমোদিত উচ্চতার মধ্যে সীমাবদ্ধ রাখতে হবে।

(খ) নির্মাণ কাজের জন্য ক্রেন বা তদজাতীয় কোন যন্ত্রপাতি ব্যবহার করলে সেগুলোও উক্ত উচ্চতার মধ্যে সীমিত রাখতে হবে।

গে) স্থাপনা/ভবনের চুড়ায় (প্রযোজ্য ক্ষেত্রে) লাল প্রতিবন্ধক বান্ডি সূর্যান্ত হতে সূর্যোদয় পর্যন্ত এবং খারাপ আবহাওয়ায় জালিয়ে রাখতে হবে।

(খ) কোন মিথ্যা তথ্য প্রদান করে উচ্চতা ছাড়পত্র গ্রহণ করলে, প্রদন্ত উচ্চতার ছাড়পত্রটি বাতিল বলে গণ্য হবে।

(৬) প্রদন্ত উচ্চতার ছাড়পত্রের প্রাপ্য উচ্চতার অতিরিক্ত উচ্চতার স্থাপনা নির্মাণ করলে তার বিরুদ্ধে বাংলাদেশ বেসামরিক বিমান চলাচল কর্তৃপক্ষ বিধি মোতাবেক আইনি ব্যবস্থা গ্রহণ করবে।

(চ) প্রস্তাবিত জমির মালিকানা বিষয়ে ভবিষ্যতে কোন আইনি জটিলতা তৈরী হলে উচ্চতার ছাড়পত্র বাতিল বলে গণ্য হবে।

০৩। হযরত শাহজালাল আন্তর্জাতিক বিমানবন্দরের এরোড়াম এলিডেশন (Mean Sea Level হতে উচ্চতা)-কে ডিন্তি বিবেচনায় উক্ত স্থানে অবকাঠামো নির্মাণের প্রাপ্য উচ্চতা নির্ধারণ করা হয়েছে।

০৪। রাজধানী উন্নয়ন কর্তৃপক্ষ/নকশা অনুমোদনকারী সংস্থা প্রস্তাবিত স্থানে উপরোক্ত শর্তাবলীর আলোকে অনুমোদিত উচ্চতার মধ্যে স্থাপনা/তবন নির্মাণ সীমিত রাখা নিশ্চিত করতে হবে।

০৫। সিএএবি'র ওয়েবসাইট (www.caab.gov.bd)-এ প্রকাশিত অনুমোদিত উচ্চতার ছাড়পত্রটি যাচাই করণের জন্য রাজধানী উন্নয়ন কর্তৃপক্ষ/নকশা অনুমোদনকারী সংস্থাকে অনুরোধ করা যাছে।

আবেদনকারীর নাম: খাজা মোহাম্মদ জয়নাল আবেদীন জমির মালিক এর নাম: খাজা মোহাম্মদ জয়নাল আবেদীন

মোঃ মাসদ রানা পরিচালক(এটিএম)

সদন্ন অবগতি ও কার্যার্থে প্রেরণ:

পরিচরলক (সিএনএস), পরিচালক (সিএনএস) এর দপ্তর, বাংলাদেশ বেসামরিক বিমান চলাচল কর্তৃপক্ষ (ওয়েব সাইট এ প্রকাশ এর জন্য)।
 ০২) চেয়ারম্যান, রাজধানী উন্নয়ন কর্পক্ষ, রাজউক ভবন, ঢাকা।



মোঃ মাসুদ রানা পরিচালক(এটিএম)

তারিখ : 22 Nov 2023



বাংলাদেশ বেসাযরিক বিষান চলাচল কর্তৃপক্ষ সদর দপ্তর, কুর্মিটোলা, ঢাকা-১২২১ www.caab.gov.bd সদস্য (এটিএস) এর দপ্তর



৩০ নভেম্বর ২০২৩

30 Nov 2023

তারিখ :

SN-HC223111372190

বিষয়ঃ স্থাপনা / তবন নির্মাণে উচ্চতার ছাড়পত্র প্রসম্পে।

নং-খন্দকার আব্দুর রাজ্জাক,আবেদন এর তারিখ- ২০ নভেম্বর ২০২৩ সূত্রঃ

উপর্যুক্ত বিষয়ে সূব্রোল্লিখিত পত্রের বরাতে (সংশ্লিষ্ট জন্যান্য সরকারী সংস্থা/বিভাগের জনাপত্তি সাপেক্ষে) প্রস্তাবিত স্থানে হয়রত শাহজালাল আন্তর্জাতিক বিমানকন্দরের OLS এর আলোকে ANO (AD) A1 এবং ICAO Annex-14 এর নিয়ম অনুযায়ী নিম্নেবর্ণিত ছকে প্রদর্শিত সর্বোচ্চ প্রাপ্য উচ্চতা কর্তৃপক্ষ কর্তৃক অনুমোদিত হয়েছে।

স্থাপনা / ভবন নির্মাণের প্রস্তাবিত স্থান / জমির অফসিল	হযরত শাহ্জালাল আন্তর্জাতিক বিমানবন্দর এরোড়াম এলিডেশন হতে অনুমোদিত উচ্চতা
মৌজা: বাউনিয়া ১ , সি,এস/এস, এ দাগ নম্বর: ২২৮৮(অংশ), আর, এস দাগ নম্বর: ৫৪৯৪(অংশ), বি, এস/বি আর এস/সিটি/এমএস জরিপ: ১২২৭৭(অংশ)। ভৌগলিক স্থানাংক: ২৩ ডিগ্রী ৫১ মিনিট ৯.৩সেকেন্ড ,৯০ ডিগ্রী ২৩ মিনিট ৬.৪৫সেকেন্ড	১৩৭ ফুটি জমির পরিমাণ: ৯.০০ শতাংশ, স্থাপত্যের ধরণ: বসতবাটি

০২। স্থাপনা/ভবন নির্মাণে নির্মাণকারী ব্যক্তি/গোছী/সংস্থা/প্রতিষ্ঠানকে নিম্নেবর্ণিত শর্ত সমূহ অবশ্যই পালন করতে হবে:

(ক) স্থাপনা/ভবনের সিঁড়িঘর, জলাধার, লিফট, এন্টেনা (যদি থাকে), খুঁটি, প্রতিবন্ধক বাতি ইত্যাদিসহ মোট উচ্চতা অনুমোদিত উচ্চতার মধ্যে সীমাবদ্ধ রাখতে 5731

(খ) নির্মাণ কাজের জন্য ক্রেন বা তদজাতীয় কোন যন্ত্রপাতি ব্যবহার করলে সেগুলোও উক্ত উচ্চতার মধ্যে সীমিত রাখতে হবে।

গ্য স্থাপনা/ভবনের চুড়ায় (প্রযোজ্য ক্ষেত্রে) লাল প্রতিবন্ধক বাতি সূর্যান্ত হতে সূর্যোদয় পর্যন্ত এবং খারাপ আবহাওয়ায় জালিয়ে রাখতে হবে।

(খ) কোন মিথ্যা তথ্য প্রদান করে উচ্চতা ছাড়গত্র গ্রহণ করলে, প্রদন্ত উচ্চতার ছাড়গত্রটি বাতিল বলে গণ্য হবে।

(৬) প্রদত্ত উচ্চতার ছাড়পত্রের প্রাপ্য উচ্চতার অতিরিক্ত উচ্চতার স্থাপনা নির্মাণ করলে তার বিরুদ্ধে বাংলাদেশ বেসামরিক বিমান চলাচল কর্তৃপক্ষ বিধি মোতাবেক আইনি ব্যবস্থা গ্রহণ করবে।

(চ) প্রস্তাবিত জমির মালিকানা বিষয়ে ভবিষ্যতে কোন আইনি জটিলতা তৈরী হলে উচ্চতার ছাড়গত্র বাতিল বলে গণ্য হবে।

০৩। হযরত শাহজালাল আন্তর্জান্তিক বিমানবন্দরের এরোড়াম এলিভেশন (Mean Sea Level হতে উচ্চতা)-কে ভিত্তি বিবেচনায় উক্ত স্থানে অবকাঠামো নির্মাণের প্রাপ্য উচ্চতা নির্ধারণ করা হয়েছে।

০৪। রাজধানী উন্নয়ন কর্তৃপক্ষ/নকশা অনুমোদনকারী সংস্থা প্রস্তাবিত স্থানে উপরোক্ত শর্তাবলীর আলোকে অনুমোদিত উচ্চতার মধ্যে স্থাপনা/ভবন নির্মাণ সীমিত রাখা নিশ্চিত করতে হবে।

০৫। সিএএবি'র ওয়েবসাইট (www.caab.gov.bd)-এ প্রকাশিত অনুমোদিত উচ্চতার ছাড়পত্রটি যাচাই করণের জন্য রাজধানী উন্নয়ন কর্তৃপক্ষ/নকশা অনুযোদনকারী সংস্থাকে অনুরোধ করা যাচ্ছে।

আবেদনকারীর নাম: খন্দকার আব্দুর রাজ্জাক জমির মালিক এর নাম: খন্দকার আন্দুর রাজ্জাক

মোঃ মাসুদ রানা


গরিচালক(এটিএম)

সদর জবগতি ও কার্বার্থে প্রেরণ:

🔊) পরিচরলক (সিএনএস), পরিচালক (সিএনএস) এর দপ্তর, বাংলাদেশ বেসামরিক বিমান চলাচল কর্তৃপক্ষ (ওয়েব সাইট এ প্রকাশ এর জন্য)। ০২) চেয়ারম্যান, রাজধানী উল্লয়ন কর্পক্ষ, রাজউক ভবন, ঢাকা।



-A মোঃ মাসুদ রানা পরিচালক(এটিএম)



বাংলাদেশ বেসামরিক বিমান চলাচল কর্জুগক্ষ সদর দপ্তর, কুর্মিটোলা, ঢাকা-১২২১ WWW.Caab.gov.bd সদস্য (এটিএস) এর দপ্তর



SN: HC223115002113

ভারিখ : 22 Nov 2023

বিষয়ঃ স্থাপনা / ভবন নির্মাণে উচ্চতার হাড়পত্র প্রসলো।

সুরঃ নং-মোঃ আমির আলী,আবেদন এর তারিখ- ১৪ নভেম্বর ২০২৩

উপর্যুক্ত বিষয়ে সূত্রোপ্লিখিত পত্রের বরাতে (সংশ্লিষ্ট অন্যান্য সরকারী সংস্থা/বিভাগের জনাপত্তি সাপেক্ষে) প্রস্তাবিত স্থানে হযরত শাহজালাল আর্ন্তজাতিক বিমানবন্দরের OLS এর আলোকে ANO (AD) A1 এবং ICAO Annex-14 এর নিয়ম অনুযায়ী নিমেবর্ণিত ছকে প্রদর্শিত সর্বোচ্চ প্রাপ্য উচ্চতা কর্তৃপক্ষ কর্তৃক অনুমোদিত হয়েছে।

স্থাপনা / ভবন নির্মাণের প্রস্তাবিত স্থান / জমির তফসিল	হযরত শাহ্জালাল আন্তর্জাতিক বিমানবন্দর এরোড্রাম এলিভেশন হতে অনুমোদিত উচ্চতা
মৌজা: গজারিয়া ১, সি,এস/এস, এ দাগ নম্বর: ৯৫১, ৯৫২, আর, এস দাগ নম্বর: ১৪৩২, ১৪৩১, বি, এস/বি আর এস/সিটি/এমএস জরিগ: ৭৮২৫। ভৌগলিক স্থানাংক: ২৩ ডিগ্রী ৪৫ মিনিট ৫৬.৮৬সেকেন্ড ,৯০ ডিগ্রী ২৭ মিনিট ৫৬.৬সেকেন্ড	৫০০ ফুট জমির পরিমাণ: ৬.৬৬ শতাংশ, স্থাপত্যের ধরণ: মোবাইল টাওয়ার

০২। মোবাইল টাওয়ার/স্থাপনা/ নির্মাণে নির্মাণকারী ব্যক্তি /গোছী/ সংস্থা/ প্রতিষ্ঠানকে নিম্নেবর্ণিত শর্ত সমূহ অবশ্যই পালন করতে হবে:

(ক) মোৰাইল টাওয়ার/স্থাপনা/ভবনের সিড়িঘর, জলাধার, লিফট, এন্টেনা (যদি থাকে), খুঁটি, প্রতিবন্ধক বাতি ইত্যাদিসহ মোট উচ্চতা অনুমোদিড উচ্চতার মধ্যে সীমাৰদ্ধ রাখতে হবে।

খে) নির্মাণ কাজের জন্য ফ্রেন বা তদজ্ঞাতীয় কোন যন্ত্রপাতি ব্যবহার করলে সেগুলোও উক্ত উচ্চতার মধ্যে সীমিত রাখতে হবে।

(গ) মোবাইল টাওয়ার'কে সমান সাতভাগ করতঃ নীচু হতে পর্যায়ক্রমে লাল/সাদা রং করতে হবে। মোবাইল টাওয়ারের চুড়ায় (প্রযোজ্য ক্ষেত্রে) লাল প্রতিবন্ধক বাতি সূর্যান্ত হতে সূর্যোদয় পর্যন্ত এবং খারাপ আবহাওয়ায় জ্বালিয়ে রাখতে হবে।

(ঘ) প্রদন্ত উচ্চভার ছাড়পত্রের প্রাপ্য উচ্চভার অতিরিক্ত উচ্চতার স্থাপনা নির্মাণ করলে তার বিরুদ্ধে বাংলাদেশ বেসামরিক বিমান চলাচল কর্তৃপক্ষ বিধি মোতাবেক আইনি ব্যবস্থা গ্রহণ করবে।

(৬) কোন মিথ্যা তথ্য প্রদান করে উচ্চতা ছাড়পত্র গ্রহণ করলে, প্রদুত্ত উচ্চতার ছাড়পত্রটি বাতিল বলে গণ্য হবে।

০৩। হযরত শাহজালাল আর্গ্রজাতিক বিমানবন্দরের এরোড়াম এলিভেশন (Mean Sea Level হতে উচ্চতা)-কে ডিন্তি বিবেচনায় উক্ত স্থানে অবকাঠামো নির্মাণের প্রাগ্য উচ্চতা নির্ধারণ করা হয়েছে।

০৪। নকশা অনুমোদনকারী সংস্থা প্রস্তাবিত স্থানে উপরোক্ত শর্তাবলীর আলোকে অনুমোদিত উচ্চতার মধ্যে স্থাপনা/মোবাইল টাওয়ার নির্মাণ সীমিত রাখা নিশ্চিত করতে হবে।

০৫। সিএএবি'র ওয়েবসাইট (www.caab.gov.bd)-এ প্রকাশিত অনুমোদিত উচ্চতার ছাড়পত্রটি যাচাই করণের জন্য নকশা অনুমোদনকারী সংস্থাকে অনুরোধ করা যাচ্ছে।

আবেদনকারীর নাম: অজয় কুমার আগরওয়ালা জমির মালিক এর নাম: মোঃ আমির আলী

মোঃ মাসুদ রানা পরিচালক(এটিএম)

সদয় অবগতি ও কার্যার্থে গ্রেরণ:

পরিচরলক (সিএনএস), পরিচালক (সিএনএস) এর দপ্তর, বাংলাদেশ বেসামরিক বিমান চলাচল কর্তৃপক্ষ (ওয়েব সাইট এ প্রকাশ এর জন্য)। ০২) চেয়ারম্যান, রাজধানী উন্নয়ন কর্পক্ষ, রাজউক ভবন, ঢাকা।



যোগাবেলা বিতাগ ारती नवताः रेप्रेत তারিখঃ ১৯

ৰাংলাদেশ বেসাশরিক বিযান চলাচল কর্ভুগক্ষ সদর দগুর, কুর্মিটোলা, ঢাকা-১২২১ WWW.Caab.gov.bd সদস্য (এটিএস) এর দগুর



SN: HC223115001885

তারিখ : <mark>২২ নভেম্বর ২০২৩</mark> 22 Nov 2023

বিষয়ঃ স্থাপনা / তবন নির্মাণে উচ্চতার হাড়পত্র প্রসলো।

সুব্রঃ নং-মফিজুল ইসলাম,আবেদন এর তারিখ- ১৫ নভেম্বর ২০২৩

উপর্বুক্ত বিষয়ে সূত্রোল্লিখিত পত্রের বরাতে (সংশ্লিষ্ট জন্যান্য সরকারী সংস্থা/বিভাগের অনাপত্তি সাপেক্ষে) প্রস্তাবিত স্থানে হযরত শাহজালাল আর্ত্তজাতিক বিমানবন্দরের OLS এর আলোকে ANO (AD) A1 এবং ICAO Annex-14 এর নিয়ম অনুযায়ী নিমেবর্ণিত ছকে প্রদর্শিত সর্বোচ্চ প্রাপ্য উচ্চতা কর্তৃপক্ষ কর্তৃক অনুমোদিত হয়েছে।

স্থাপনা / ভবন নির্মাণের প্রস্তাবিত স্থান / জমির তফসিল	হযরত শাহ্জালাল আন্তর্জাতিক বিমানবন্দর এরোড়াম এলিডেশন হতে অনুমোদিত উচ্চতা
মৌজা: আড়াপাড়া, সি,এস/এস, এ দাগ নম্বর: ১৮, আর, এস দাগ নম্বর: ৯৩, বি, এস/বি আর এস/সিটি/এমএস জরিপ: ,। ভৌগলিক স্থানাংক: ২৩ ডিগ্রী ৫০ মিনিট ৫৪সেকেন্ড ,৯০ ডিগ্রী ১৫ মিনিট ৭.৫১সেকেন্ড	৫০০ ফুটি জমির পরিমাণ: ৩.৫০ শতাংশ, স্থাপত্যের ধরণ: মোবাইল টাওয়ার

০২। মোৰাইল টাওয়ার/স্থাপনা/ নির্মাণে নির্মাণকারী ব্যক্তি /গোষ্ঠা/ সংস্থা/ প্রতিষ্ঠানকে নিম্নেবর্ণিত শর্ত সমূহ অবশ্যই পালন করতে হবে:

(ক) মোবাইল টাওয়ার/স্থাপনা/ভবনের সিঁড়িঘর, জলাধার, লিফট, এন্টেনা (যদি থাকে), খুঁটি, প্রতিবন্ধক বাতি ইত্যাদিসহ মোট উচ্চতা অনুমোদিত উচ্চতার মধ্যে সীমাবদ্ধ রাখতে হবে।

(খ) নির্মাণ কাজের জন্য ক্রেন বা তদজাতীয় কোন যন্ত্রপাতি ব্যবহার করলে সেগুলোও উক্ত উচ্চতার মধ্যে সীমিত রাখতে হবে।

(গ) মোবাইল টাওয়ার'কে সমান সাতভাগ করতঃ নীচু হতে পর্যায়ক্রমে লাল/সাদা রং করতে হবে। মোবাইল টাওয়ারের চুড়ায় (প্রযোজ্য ক্ষেত্রে) লাল প্রতিবন্ধক বাতি সূর্যাস্ত হতে সূর্যোদয় পর্যন্ত এবং খারাপ আবহাওয়ায় জ্বালিয়ে রাখতে হবে।

(ঘ) গ্রদন্ত উচ্চতার ছাড়পত্রের প্রাপ্য উচ্চতার অতিরিক্ত উচ্চতার স্থাপনা নির্মাণ করলে তার বিরুদ্ধে বাংলাদেশ বেসামরিক বিমান চলাচল কর্তৃপক্ষ বিধি মোতাবেক আইনি ব্যবস্থা গ্রহণ করবে।

(৩) কোন মিথ্যা তথ্য প্রদান করে উচ্চতা ছাড়পত্র গ্রহণ করলে, প্রদুত্ত উচ্চতার ছাড়পত্রটি বাতিল বলে গণ্য হবে।

০৩। হযরত শাহজালাল আর্দ্রজাতিক বিমানবন্দরের এরোড়াম এলিডেশন (Mean Sea Level হতে উচ্চতা)-কে ভিত্তি বিবেচনায় উক্ত স্থানে অবকাঠামো নির্মাণের প্রাপ্য উচ্চতা নির্ধারণ করা হয়েছে।

০৪। নকশা অনুমোদনকারী সংস্থা প্রস্তাবিত স্থানে উপরোক্ত শর্তাবলীর আলোকে অনুমোদিত উচ্চতার মধ্যে স্থাপনা/মোবাইল টাওয়ার নির্মাণ সীমিত রাখা নিশ্চিত করতে হবে।

০৫। সিএএবি'র ওয়েবসাইট (www.caab.gov.bd)-এ প্রকাশিত অনুমোদিত উচ্চতার ছাড়পত্রটি যাচাই করণের জন্য নকশা অনুমোদনকারী সংস্থাকে অনুরোধ করা যাছে।

আবেদনকারীর নাম: অজয় কুমার আগরওয়ালা জমির মালিক এর নাম: মফিজুল ইসলাম


মোঃ মাসুদ রানা পরিচালক(এটিএম)

সদয় স্তরগতি ও কার্যার্থে প্রেরণ:

পরিচরলক (সিএনএস), পরিচালক (সিএনএস) এর দপ্তর, বাংলাদেশ বেসামরিক বিমান চলাচল কর্তৃপক্ষ (ওয়েব সাইট এ প্রকাশ এর জন্য)।
 ০২) চেয়ারম্যান, রাজধানী উন্নয়ন কর্পক্ষ, রাজউক ভবন, ঢাকা।



Alt মোঃ যাসদ রানা পরিচালক(এটিএম)



বাংলাদেশ বেসামরিক বিমান চলাচল কর্তৃপক্ষ সদর দপ্তর, কুর্মিটোলা, ঢাকা-১২২১ www.caab.gov.bd সদস্য (এটিএস) এর দপ্তর



SN: HC223115002103

২২ নভেম্বর ২০২৩ তারিখ : 22 Nov 2023

স্থাপনা / ভবন নির্মাণে উচ্চতার হাড়পত্র প্রসম্পে। বিষন্তঃ সূত্রগ্ন

নং-মোঃ নাজিমুদ্দিন,আবেদন এর তারিখ- ১৫ নভেম্বর ২০২৩

উপযুক্ত বিষয়ে সূত্রোদ্লিখিত পত্রের বরাতে (সংশ্লিষ্ট অন্যান্য সরকারী সংস্থা/বিভাগের অনাপত্তি সাপেক্ষে) প্রস্তাবিত স্থানে তেজগাঁও বিমানবন্দরের OLS এর আলোকে ANO (AD) A1 এবং ICAO Annex-14 এর নিয়ম অনুযায়ী নিম্নেৰণিত ছকে প্রদর্শিত সংর্বাচ্চ প্রাপ্য উচ্চতা কর্তৃপক্ষ কর্তৃক অনুমোদিত হয়েছে।

স্থাপনা / ভবন নির্মাণের প্রস্তাবিত স্থান / জমির তফসিল	তেজগাঁও বিমানবন্দর এরোচ্রাম এলিভেশন হতে অনুমোদিত উচ্চতা
মৌজা: দক্ষিণ দড়িয়াপুর, সি,এস/এস, এ দাগ নম্বর: ২৪, ২৫/ ২৪, ২৫, আর, এস দাগ নম্বর:	৫০০ ফুট
১২৬,১২৭, বি, এস/বি আর এস/সিটি/এমএস জরিপ: ,।	জমির পরিমাণ: ৮.০০ শতাংশ, স্থাপত্যের ধরণ: মোবাইল
ভৌগলিক স্থানাংক: ২৩ ডিগ্রী ৫০ মিনিট ১২.৮৮সেকেন্ড ,৯০ ডিগ্রী ১৫ মিনিট ১.৫৬সেকেন্ড	টাওয়ার

০২। মোৰাইল টাওয়ার/স্থাপনা/ নির্মাণে নির্মাণকারী ব্যক্তি /গোছী/ সংস্থা/ প্রতিষ্ঠানকে নিম্নেবর্ণিত শর্ত সমূহ অবশ্যই পালন করতে হবে:

(ক) মোবাইল টাওয়ার/স্থাপনা/ভবনের সিঁড়িঘর, জলাধার, লিফট, এন্টেনা (যদি থাকে), খুঁটি, প্রতিবন্ধক বাঁতি ইত্যাদিসহ মোট উচ্চতা অনুমোদিত উচ্চতার মধ্যে সীমাৰদ্ধ রাখতে হৰে।

(খ) নির্মাণ কান্ধের জন্য ক্রেন বা তদজাতীয় কোন যন্ত্রপাতি ব্যবহার করলে সেগুলোও উক্ত উচ্চতার মধ্যে সীমিড রাখতে হবে।

(গ) মোবাইল টাওয়ার'কে সমান সাতভাগ করতঃ নীচু হতে পর্যায়ক্রমে লাল/সাদা রং করতে হবে। মোবাইল টাওয়ারের চুড়ায় (প্রযোজ্য ক্ষেত্রে) লাল প্রতিবন্ধক বাতি সূর্যান্ত হতে সূর্যোদয় পর্যন্ত এবং খারাপ আবহাওয়ায় জ্বালিয়ে রাখতে হবে।

(খ) প্রদন্ত উচ্চতার ছাড়পত্রের প্রাপ্য উচ্চতার অতিরিক্ত উচ্চতার স্থাপনা নির্মাণ করলে তার বিরুদ্ধে বাংলাদেশ বেসামরিক বিমান চলাচল কর্তৃপক্ষ বিধি মোতাবেক আইনি ব্যবস্থা গ্রহণ করবে।

(৬) কোন মিথ্যা তথ্য প্রদান করে উচ্চতা ছাড়পত্র গ্রহণ করলে, প্রদন্ত উচ্চতার ছাড়পত্রটি বাতিল বলে গণ্য হবে।

০৩। তেজগাঁও বিমানবন্দরের এরোড়াম এন্সিভেশন (Mean Sea Level হতে উচ্চতা)-কে ভিত্তি বিবেচনায় উক্ত স্থানে অবকাঠামো নির্মাণের প্রাণ্য উচ্চতা নিধারণ করা হয়েছে। সুতরাং নির্মাণ স্থানের এলিভেশন ২৪ ফুটের অতিরিক্ত হলে, অতিরিক্ত উচ্চতা অত্র পত্রের মাধ্যমে প্রদন্ত উচ্চতা হতে বাদ দিয়ে প্রস্তাবিত অবকাঠামো নির্মাণ করতে হবে।

০৪। রাজধানী উন্নয়ন কর্তৃপক্ষ/নকশা অনুমোদনকারী সংস্থা প্রস্তাবিত স্থানে উপরোক্ত শর্তাবলীর আলোকে অনুমোদিত উচ্চতার মধ্যে স্থাপনা/ভবন নির্মাণ সীমিত রাখা নিশ্চিত করতে হবে।

০৫। সিএএবি'র ওয়েবসাইট (www.caab.gov.bd)-এ প্রকাশিত অনুমোদিত উচ্চতার ছাড়পত্রটি যাচাই করনের জন্য রাজধানী উন্নয়ন কর্তৃপক্ষ/নকশা অনুমোদনকারী সংস্থাকে অনুরোধ করা যাচ্ছে।

আবেদনকারীর নাম: অজয় কুমার আগরওয়ালা জমির মালিক এর নাম: মোঃ নাজিমুদ্দিন

মোঃ মাসুদ রানা পরিচালক(এটিএম)

সদয় স্কৰগতি ও কাৰ্যাৰ্থে প্ৰেরণ:

🗤 পরিচরলক (সিএনএস), পরিচালক (সিএনএস) এর দপ্তর, বাংলাদেশ বেসামরিক বিমান চলাচল কর্তৃপক্ষ (ওয়েব সাইট এ প্রকাশ এর জন্য)। ০২) চেয়ারম্যান, রাজধানী উন্নয়ন কর্পক্ষ, রাজউক ভবন, ঢাকা।



do

মোঃ মাসুদ রানা পরিচালক(এটিএম)

CHINE COM MONTH 1291 - 1488 YO তারিখঃ Bangladesh

ৰাংলাদেশ বেসামরিক বিমান চলাচল কর্ডুপক্ষ সদর দপ্তর, কুর্মিটোলা, ঢাকা-১২২১ WWW.Caab.gov.bd সদস্য (এটিএস) এর দপ্তর



২২ নভেম্বর ২০২৩

22 Nov 2023

তারিখ :

SN: HC223115001329

বিষয়ঃ স্থাপনা / ভবন নির্মাণে উচ্চতার হাড়পত্র প্রসঙ্গে।

সুত্রঃ নং-আবুল কালাম,আবেদন এর তারিখ- ১৫ নভেম্বর ২০২৩

উপর্ফুক্ত বিষয়ে সুব্রোল্লিখিত পত্রের বরাতে (সংশ্লিষ্ট অন্যান্য সরকারী সংস্থা/বিভাগের অনাপত্তি সাপেক্ষে) প্রস্তাবিত স্থানে তেজগাঁও বিমানবন্দরের OLS এর আলোকে ANO (AD) A1 এবং ICAO Annex-14 এর নিয়ম অনুযায়ী নিম্নেবর্ণিত ছকে প্রদর্শিত সর্বোচ্চ প্রাপ্য উচ্চতা কর্তৃপক্ষ কর্তৃক অনুমোদিত হয়েছে।

স্থাপনা / ভবন নির্মাণের প্রস্তাবিত স্থান / জমির তফসিল	তেজগাঁও বিষানবন্দর এরোফ্রাম এলিডেশন হতে অনুমোদিত উচ্চতা
মৌজা: বিলামালিয়া, সি,এস/এস, এ দাগ নম্বর: ৬২, আর, এস দাগ নম্বর: ৭৭, বি, এস/বি আর এস/সিটি/এমএস জরিপ: ,। ভৌগলিক স্থানাংক: ২৩ ডিগ্রী ৪৭ মিনিট ৫৩.০৯সেকেন্ড ,৯০ ডিগ্রী ১৬ মিনিট ১৯.০৯সেকেন্ড	৫০০ ফুট জমির পরিমাণ: ২.০০ শতাংশ, স্থাপত্যের ধরণ: মোবাইল টাওয়ার

০২। মোবাইল টাওয়ার/স্থাপনা/ নির্মাণে নির্মাণকারী ব্যক্তি /গোন্ঠী/ সংস্থা/ প্রতিষ্ঠানকে নিদ্ধেবর্ণিত শর্ত সমূহ জবশ্যই পালন করতে হবে:

(ক) মোবাইল টাওয়ার/ন্থাপনা/ভবনের সিঁড়িঘর, জলাধার, লিফট, এন্টেনা (যদি থাকে), খুঁটি, প্রতিবন্ধক বাতি ইত্যাদিসহ মোট উচ্চতা অনুমোদিত উচ্চতার মধ্যে সীমাৰদ্ধ রাখতে হবে।

(খ) নির্মাণ কাজের জন্য ক্রেন বা তদজাতীয় কোন যন্ত্রপাতি ব্যবহার করলে সেগুলোও উক্ত উচ্চতার মধ্যে সীমিত রাখতে হবে।

(গ) মোৰাইল টাওয়ার'কে সমান সাতভাগ করতঃ নীচু হতে পর্যায়ক্রমে লাল/সাঁদা রং করতে হবে। মোৰাইল টাওয়ারের চুড়ায় (প্রযোজ্য ক্ষেত্রে) লাল প্রতিবন্ধক বাতি সুর্যাস্ত হতে সূর্যোদয় পর্যন্ত এবং খারাপ আবহাওয়ায় জ্বালিয়ে রাখতে হবে।

(খ) প্রদত্ত উচ্চতার ছাড়পরের প্রাপ্য উচ্চতার অতিরিক্ত উচ্চতার স্থাপনা নির্মাণ করলে তার বিরুদ্ধে বাংলাদেশ বেসামরিক বিমান চলাচল কর্তৃপক্ষ বিধি মোডাবেক আইনি ব্যবস্থা গ্রহণ করবে।

(৩) কোন মিথা তথ্য প্রদান করে উচ্চতা ছাড়পত্র গ্রহণ করলে, প্রদন্ত উচ্চতার ছাড়পত্রটি বাতিল বলে গণ্য হবে।

০৩। তেজগাঁও বিমানবন্দরের এরোড়াম এলিভেশন (Mean Sea Level হতে উচ্চতা)-কে ভিত্তি বিবেচনায় উক্ত স্থানে অবকাঠামো নির্মাণের প্রাণ্য উচ্চতা নির্ধারণ করা হয়েছে। সুতরাং নির্মাণ স্থানের এলিভেশন ২৪ ফুটের অতিরিক্ত হলে, অতিরিক্ত উচ্চতা অত্র পত্রের মাধ্যমে প্রদন্ত উচ্চতা হতে বাদ শিয়ে প্রস্তাবিত অবকাঠামো নির্মাণ করতে হবে।

০৪। রাজধানী উন্নয়ন কর্তৃপক্ষ/নকশা অনুমোদনকারী সংস্থা প্রস্তাবিত স্থানে উপরোক্ত শর্তাবলীর আলোকে অনুমোদিত উচ্চতার মধ্যে স্থাপনা/তবন নির্মাণ সীমিত রাখা নিশ্চিত করতে হবে।

০৫। সিএএবি'র ওয়েবসাইট (www.caab.gov.bd)-এ প্রকাশিত অনুমোদিত উচ্চতার ছাড়পত্রটি যাচাই করণের জন্য রাজধানী উন্নয়ন কর্তৃপক্ষ/নকশা অনুমোদনকারী সংস্থাকে অনুরোধ করা যাছে।

আবেদনকারীর নাম: অজয় কুমার আগরওয়ালা জমির মালিক এর নাম: আবুল কালাম

মোঃ মাসুদ রানা পরিচালক(এটিএম)

সদয় জবগতি ও কার্যার্থে প্রেরণ:

পরিচরলক (সিএনএস), পরিচালক (সিএনএস) এর দপ্তর, বাংলাদেশ বেসামরিক বিমান চলাচল কর্ত্তৃপক্ষ (ওয়েব সাইট এ প্রকাশ এর জন্য)।
 ০২) চেয়ারম্যান, রাজধানী উন্নয়ন কর্পক্ষ, রাজউক ভবন, ঢাকা।



de মোঃ মাসুদ রানা

পরিচালক(এটিএম)



ৰাংলাদেশ বেসামরিক বিমান চলাচল কর্ভুপক্ষ সদর দণ্ডর, কুর্মিটোলা, ঢাকা ১২২১ WWW.caab.gov.bd সদস্য (এটিএস) এর দণ্ডর



SN: HC223111507771

তারিখ : <u>২২ নভেম্বর ২০২৩</u> 22 Nov 2023

বিষয়ঃ স্থাপনা / তবন নির্মাণে উচ্চতার হাড়গত্র প্রসংশ।

সুরঃ নং-আবদুল কাইয়ুম গং,আবেদন এর তারিখ- ১৫ নভেম্বর ২০২৩

উপর্ফুক্ত বিষয়ে সূত্রোল্লিখিত পত্রের বরাতে (সংশ্লিষ্ট অন্যান্য সরকারী সংস্থা/বিভাগের অনাপত্তি সাপেক্ষে) প্রস্তাবিত স্থানে হযরত শাহজালাল আন্তর্জাতিক বিমানকন্দরের OLS এর আলোকে ANO (AD) A1 এবং ICAO Annex-14 এর নিয়ম অনুযায়ী নিমেবর্ণিত ছকে পদর্শিত সর্বোচ্চ পাপ্য উচ্চতা কর্তৃপক্ষ কর্তৃক অনুমোদিত হয়েছে।

স্থাপনা / ভবন নির্মাণের প্রস্তাবিত স্থান / জমির তফসিল	হ্যরত শাহ্জালাল আন্তর্জাতিক বিমানবন্দর এরোড়াম এলিভেশন হতে অনুমোদিত উচ্চতা
যৌজা: ঢাকা জোয়ার সাহারা ৩, সি,এস/এস, এ দাগ নম্বর: ৫৩৯, আর, এস দাগ নম্বর: ১০১৮, ১০২৯, ১০৩০, বি, এস/বি আর এস/সিটি/এমএস জরিপ: ৪৪৮৪৪, ৪৪৮৭৫, ৪৪৮৭৬, ৪৪৮৭৭, ক্যান্টনমেন্ট, ঢাকা। ভৌগলিক স্থানাংক: ২৩ ডিগ্রী ৪৯ মিনিট ০.৩৫সেকেন্ড ,৯০ ডিগ্রী ২৩ মিনিট ৪৫.৬৬সেকেন্ড	১৫০ ফুটি জমির পরিমাণ: ৩৩.৭৩ শতাংশ, স্থাপত্যের ধরণ: বসতবাড়ি

০২। স্থাপনা/ভবন নির্মাণে নির্মাণকারী ব্যক্তি/গোগ্ঠী/সংস্থা/প্রতিষ্ঠানকে নিম্নেবর্ণিত শর্ত সমূহ অবশ্যই পালন করতে হবে:

(ক) স্থাপনা/ভবনের সিঁডিঘর, জলাধার, লিফট, এন্টেনা (যদি থাকে), খুঁটি, প্রতিবন্ধক বাঁতি ইত্যাদিসহ মোট উচ্চতা অনুমোদিত উচ্চতার মধ্যে সীমাবদ্ধ রাখতে হবে।

(খ) নির্মাণ কাজের জন্য ফ্রেন বা তদজান্তীয় কোন যন্ত্রপাতি ব্যবহার করলে সেগুলোও উক্ত উচ্চতার মধ্যে সীমিত রাখতে হবে।

(গ) স্থাপনা/ভবনের চুড়ায় (প্রযোজ্য ক্ষেত্রে) লাল প্রতিবন্ধক বাতি সূর্যান্ত হতে সূর্যোদয় পর্যন্ত এবং খারাপ আবহাওয়ায় জালিয়ে রাখতে হবে।

(ষ) কোন মিথ্যা তথ্য প্রদান করে উচ্চতা ছাড়পত্র গ্রহণ করলে, প্রদত্ত উচ্চতার ছাঁড়পত্রটি বাতিল বলে গণ্য হবে।

(৬) প্রদত্ত উচ্চভার ছাড়পত্রের প্রাপ্য উচ্চতার অভিরিস্ত উচ্চতার স্থাপনা নির্মাণ করলে তার বিরুদ্ধে বাংলাদেশ বেসামরিক বিমান চলাচল কর্তৃপক্ষ বিধি মোতাবেক আইনি ব্যবস্থা গ্রহণ করবে।

(চ) প্রস্তাবিত জমির মালিকানা বিষয়ে ভবিষ্যতে কোন আইনি জটিলতা তৈরী হলে উচ্চতার ছাড়পত্র বাতিল বলে গণ্য হবে।

০৩। হযরত শাহজালাল আন্তর্জাতিক বিমানবন্দরের এরোড়াম এলিডেশন (Mean Sea Level হতে উচ্চতা)-কে ভিত্তি বিবেচনায় উক্ত স্থানে অবকাঠামো নির্মাণের প্রাণ্য উচ্চতা নির্ধারণ করা হয়েছে।

০৪। রাজধানী উন্নয়ন কর্তৃপক্ষ/নকশা অনুমোদনকারী সংস্থা প্রস্তাবিত স্থানে উপরোক্ত শতাঁবলীর আলোকে অনুমোদিত উচ্চতার মধ্যে স্থাপনা/ভবন নির্মাণ সীমিত রাখা নিশ্চিত করতে হবে।

০৫। সিএএবি'র ওয়েবসাইট (www.caab.gov.bd)-এ প্রকাশিত অনুমোদিত উচ্চতার ছাড়পত্রটি যাচাই করণের জন্য রাজধানী উন্নয়ন কর্তৃপক্ষ/নকশা অনুমোদনকারী সংস্থাকে অনুরোধ করা যাছে।


আবেদনকারীর নাম: আবদুল কাইয়ুম গং জমির মালিক এর নাম: আবদুল কাইয়ুম গং

মোঃ মাসুদ রানা পরিচালক(এটিএম)

সদয় অবগতি ও কার্যার্থে প্রেরণ:

পরিচরলক (সিএনএস), পরিচালক (সিএনএস) এর দপ্তর, বাংলাদেশ বেসামরিক বিমান চলাচল কর্তৃপক্ষ (ওয়েন সাইট এ প্রকাশ এর জন্য)।
০২) চেয়ারম্যান, রাজধানী উন্নয়ন কর্পন্ধ, রাজউক ভবন, ঢাকা।





ৰাংলাদেশ বেসামরিক বিমান চলাচল কর্জুপক্ষ সদর দগুর, কুর্মিটোলা, ঢাকা ১২২১ WWW.caab.gov.bd সদস্য (এটিএস) এর দগুর



SN: HC22311855062

তারিখ : <u>৩০ নভেম্বর ২০২৩</u> 30 Nov 2023

বিষয়ঃ স্থাপনা / তবন নির্মাণে উচ্চতার হাড়পত্র প্রসলো।

সুব্রঃ নং-আফরোজা করিম গং,আবেদন এর তারিখ- ২৮ নভেম্বর ২০২৩

উপর্যুক্ত বিষয়ে সুরোল্লিখিত পত্রের বরাতে (সংশ্লিষ্ট অন্যান্য সরকারী সংস্থা/বিভাগের অনাপত্তি সাপেক্ষে) প্রস্তাবিত স্থানে তেজগাঁও বিমানবন্দরের OLS এর আলোকে ANO (AD) A1 এবং ICAO Annex-14 এর নিয়ম অনুযায়ী নিম্নেবর্ণিত ছকে পদর্শিত সর্বোচ্চ পাপ্য উচ্চতা কর্তৃপক্ষ কর্তৃক অনুমোদিত হয়েছে।

স্থাপনা / ভবন নির্মাণের প্রস্তাবিত স্থান / জমির তফসিল	তেজগাঁও বিমানবন্দর এরোড়াম এলিডেশন হতে অনুমোদিত উচ্চতা
সেক্টর নং:., রান্তা নং:এন-১, ব্লক/সেকশন:কে, পল্পবী ২য় পর্ব, ব্রপনগর, ঢাকা-১২১৬, প্লট/হাউজ নং/দাগ নং:৩২ ভৌগলিক স্থানাংক: ২৩ ডিগ্রী ৪৯ মিনিট ৪৯,৩সেকেন্ড ,৯০ ডিগ্রী ২০ মিনিট ৫৫.১সেকেন্ড	৮৫ ফুটি জমির পরিমাণ: ৫.৭৮ শতাংশ, হ্রাপত্যের ধরশ: বসতবাজি

০২। স্থাপনা/ভবন নির্মাণে নির্মাণকারী ব্যক্তি/গোষ্ঠী/সংস্থা/প্রতিষ্ঠানকে নিয়েবর্ণিত শর্ত সমূহ অবশ্যই পালন করতে হবে:

(ক) স্থাপনা/ভবনের সিঁড়িঘর, জলাধার, লিফট, এন্টেনা (যদি থাকে), খুঁটি, প্রতিবন্ধক বাঁতি ইত্যাদিসহ মোট উচ্চতা অনুমোদিত উচ্চতার মধ্যে সীমাবদ্ধ রাখতে হবে।

(খ) নির্মাণ কাব্দের জন্য ফ্রেন বা তদজাতীয় কোন যুন্ত্রপাতি ব্যবহার করলে সেগুলোও উক্ত উচ্চতার মধ্যে সীমিত রাখতে হবে।

(গ) স্থাপনা/ভবনের চুড়ায় (প্রযোজ্য ক্ষেত্রে) লাল প্রতিবন্ধক বাডি সূর্যান্ত হতে সূর্যোদয় পর্যন্ত এবং খারাপ আবহাওয়ায় জালিয়ে রাখতে হবে।

(খ) কোন মিথ্যা তথ্য প্রদান করে উচ্চতা ছাড়পত্র গ্রহণ করলে, প্রদন্ত উচ্চতার ছাড়পত্রটি বাতিল বলে গণ্য হবে।

(৩) প্রদত্ত উচ্চতার ছাড়পত্রের প্রাপ্য উচ্চতার অতিরিস্ত উচ্চতার স্থাপনা নির্মাণ করলে তার বিরুদ্ধে বাংলাদেশ বেসামরিক বিমান চলাচল কর্তৃপক্ষ বিধি মোতাবেক আইনি ব্যবস্থা গ্রহণ করবে।

(চ) প্রস্তাবিত জমির মালিকানা বিষয়ে ভবিষ্যতে কোন আইনি জটিলতা তৈরী হলে উচ্চতার ছাড়পত্র বাতিল বলে গণ্য হবে।

০৩। তেজগাঁও বিমানবন্দরের এরোড়াম এলিডেশন (Mean Sea Level হতে উচ্চতা)-কে ডিন্তি বিবেচনায় উক্ত স্থানে অবকাঠামো নির্মাণের প্রাগ্য উচ্চতা নির্ধারণ করা হয়েছে।

০৪। রাজধানী উন্নয়ন কর্তৃপক্ষ/নকশা অনুমোদনকারী সংস্থা প্রস্তাবিত স্থানে উপরোক্ত শর্তাবলীর আলোকে অনুমোদিত উচ্চতার মধ্যে স্থাপনা/ভবন নির্মাণ সীমিত রাখা নিশ্চিত করতে হবে।

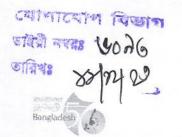
০৫। সিএএবি'র ওমেবসাইট (www.caab.gov.bd)-এ প্রকাশিত অনুমোদিত উচ্চতার ছাড়পত্রটি যাচাই করপের জন্য রাজধানী উন্নয়ন কর্তৃপক্ষ/নকশা অনুমোদনকারী সংস্থাকে অনুরোধ করা যাছে।

আবেদনকারীর নাম: আফরোজা করিম গং জমির মালিক এর নাম: আফরোজা করিম গং মোঃ মাসুদ রানা পরিচালক(এটিএম)

সদয় সুবগতি ও কার্যার্থে প্রেরণ:

্র্প পরিচরলক (সিএনএস), পরিচালক (সিএনএস) এর দণ্ডর, বাংলাদেশ বেসামরিক বিমান চলাচল কর্তুপক্ষ (ওয়ের সাইট এ প্রকাশ এর জন্য)। ০২) চেয়ারম্যান, রাজধানী উন্নয়ন কর্পক্ষ, রাজউক ভবন, ঢাকা।





ৰাংলাদেশ বেসামরিক বিষান চলাচল কর্ভুগক্ষ সদর দণ্ডর, কুর্মিটোলা, ঢাকা ১২২১ www.caab.gov.bd সদস্য (এটিএস) এর দণ্ডর



SN: HC223111506093

ডারিখ : <u>30 Nuv 2023</u>

বিষন্নঃ স্থাপনা / তবন নির্মাণে উচ্চতার হাড়পত্র প্রসম্ো।

সুরঃ নং-এ্যালিগেন্ট কর্পোরেশন লিমিটেড এর পক্ষে ব্যবস্থাপনা পরিচালক আহমদ মুসা,আবেদন এর ডারিখ- ২২ নভেম্বর ২০২৩

উপর্ফুক্ত বিষয়ে সুত্রোলিখিত পত্রের বরাতে (সংশ্লিষ্ট অন্যান্য সরকারী সংস্থা/বিভাগের অনাপত্তি সাপেক্ষে) প্রস্তাবিত স্থানে হযরত শাহজালাল আন্তর্জাতিক বিমানকদরের OLS এব আলোকে ANO (AD) A1 এবং ICAO Annex-14 এব নিয়ম অনুযায়ী নিমেবর্ণিত ছকে পদর্শিত সর্বোচ্চ পাপ্য উচ্চতা কর্তৃপক্ষ কর্তৃক অনুমোদিত হয়েছে।

স্থাপনা / ভৰন নির্মাণের প্রস্তাবিত স্থান / জমির তফসিল	হযরত শাহ্জালাল আন্তর্জাতিক বিমানবন্দর এরোড়াম এলিডেশন হতে অনুমোদিত উচ্চতা
মৌজা: নলভোগ ৯ , সি,এস/এস, এ দাগ নম্বর: ৩২৫, ৩২৬, আর, এস দাগ নম্বর: ৬১২, ৬১৭, বি, এস/বি আর এস/সিটি/এমএস জরিপ: ২২১২, ২২১৫, ২২১৭, তুরাগ, ঢাকা। ভৌগলিক স্থানাংক: ২৩ ডিগ্রী ৫২ মিনিট ৫৫.৮সেকেন্ড ,৯০ ডিগ্রী ২২ মিনিট ১৬.১৪সেকেন্ড	১৫০ ফুট জমির পরিমাণ: ২৪,১৩ শতাংশ, স্থাপত্যের ধরণ: বসতবাড়ি

০২। স্থাপনা/ভবন নির্মাণে নির্মাণকারী ব্যক্তি/গোছী/সংস্থা/প্রতিষ্ঠানকে নিয়েবর্ণিত শর্ত সমূহ অবশ্যই পালন করতে হবে:

(ক) স্থাপনা/ভবনের সিঁড়িঘর, জলাধার, লিফট, এন্টেনা (যদি থাকে), খুঁটি, প্রতিবন্ধক বাতি ইত্যাদিসহ মোট উচ্চতা অনুমোদিত উচ্চতার মধ্যে সীমাবদ্ধ রাখতে হবে।

(খ) নির্মাণ কাজের জন্য ক্রেন বা তদজাতীয় কোন যন্ত্রপাতি ব্যবহার করলে সেগুলোও উক্ত উচ্চতার মধ্যে সীমিত রাখতে হবে।

গ্য) স্থাপনা/ভবনের চুড়ায় (প্রযোজ্য ক্ষেত্রে) লাল প্রতিবন্ধক বাতি সূর্যান্ত হতে সূর্যোদয় পর্যন্ত এবং খারাপ আবহাওয়ায় জালিয়ে রাখতে হবে।

(য) কোন মিথ্যা তথ্য প্রদান করে উচ্চতা ছাড়পত্র গ্রহণ করলে, প্রদন্ত উচ্চতার ছাড়পত্রটি বাতিল বলে গণ্য হবে।

(৬) প্রদন্ত উচ্চতার ছাড়পত্রের প্রাপ্য উচ্চতার অতিরিক্ত উচ্চতার স্থাপনা নির্মাণ করলে তার বিরুদ্ধে বাংলাদেশ বেসামরিক বিমান চলাচল কর্তৃপক্ষ বিধি মোতাবেক আইনি ব্যবস্থা গ্রহণ করবে।

(চ) প্রস্তাবিত জমির মালিকানা বিষয়ে ভবিষ্যতে কোন আইনি জটিলতা তৈরী হলে উচ্চতার ছাড়পত্র বাতিল বলে গণ্য হবে।

০৩। হযরত শাহজালাল আন্তর্জাতিক বিমানবন্দরের এরোড়াম এলিভেশন (Mean Sea Level হতে উচ্চতা)-কে ভিত্তি বিবেচনায় উক্ত স্থানে অবকাঠামো নির্মাণের প্রাপ্য উচ্চতা নির্ধারণ করা হয়েছে।

০৪। রাজধানী উন্নয়ন কর্তৃপক্ষ/নকশা অনুমোদনকারী সংস্থা প্রস্তাবিত স্থানে উপরোক্ত শর্তাবলীর আলোকে অনুমোদিত উচ্চতার মধ্যে স্থাপনা/তবন নির্মাণ সীমিত রাখা নিশ্চিত করতে হবে।

০৫। সিএএবি'র ওয়েবসাইট (WWW.Caab.gov.bd)-এ প্রকাশিত অনুমোদিত উচ্চতার ছাড়পত্রটি যাচাই করণের জন্য রাজধানী উন্নয়ন কর্তৃপক্ষ/নকশা অনুমোদনকারী সংস্থাকে অনুরোধ করা যাচ্ছে।

আবেদনকারীর নাম: এ্যালিগেন্ট কর্পোরেশন লিমিটেড এর পক্ষে ব্যবস্থাপনা পরিচালক আহমদ মুসা জমির মালিক এর নাম: এ্যালিগেন্ট কর্পোরেশন লিমিটেড এর পক্ষে ব্যবস্থাপনা পরিচালক আহমদ মুসা

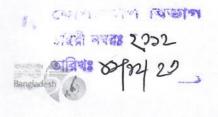
লোচ আসুল আনা

পরিচালক(এটিএম)

সদয় অবগতি ও কার্যার্থে প্রেরণ:

💉 পরিচরলক (সিএনএস), পরিচালক (সিএনএস) এর দপ্তর, বাংলাদেশ বেসামরিক বিমান চলাচল কর্তৃপক্ষ (ওয়েৰ সাইট এ প্রকাশ এর জন্য)। ০২) চেয়ারম্যান, রাজধানী উন্নয়ন কর্পক্ষ, রাজটক জবন, ঢাকা।





ৰাংলাদেশ বেসামরিক বিমান চলাচল কর্ভুগক্ষ সদর দণ্ডর, কুর্মিটোলা, ঢাকা ১২২১ www.caab.gov.bd সদস্য (এটিএস) এর দণ্ডর



SN: HC22311382112

তারিখ : 30 Nov 2023

বিষয়ঃ স্থাপনা / তবন নির্মাণে উচ্চতার হাড়গত্র প্রসলো।

সুরঃ নং-সোহরাব হোসেন,আবেদন এর তারিখ- ২৬ নভেম্বর ২০২৩

উপর্যুক্ত বিষয়ে সুব্রোল্লিখিত পত্রের বরাতে (সংশ্লিষ্ট অন্যান্য সরকারী সংস্থা/বিভাগের অনাপত্তি সাপেক্ষে) প্রস্তাবিত স্থানে হযরত শাহজালাল আর্নজাতিক বিমানবন্দরের OLS এর আলোকে ANO (AD) A1 এবং ICAO Annex-14 এর নিয়ম অনুযায়ী নিম্নেবর্ণিত ছকে পদর্শিত সর্বোচ্চ পাপ্য উচ্চতা কর্তৃপক্ষ কর্তৃক অনুমোদিত হয়েছে।

স্থাপনা / ভবন নির্মাণের প্রস্তাবিত স্থান / জমির ভফসিল	হযরত শাহ্জালাল আন্তর্জাতিক বিমানবন্দর এরোড়াম এলিডেশন হতে অনুমোদিত উচ্চতা
শৌজা: ঢাকা জোয়ার সাহারা ও, সি,এস/এস, এ দাগ নম্বর: ,, আর, এস দাগ নম্বর: ,, বি, এস/বি আর এস/সিটি/এমএস জরিগ: ১। ভৌগলিক স্থানাংক: ২৩ ডিগ্রী ৪৯ মিনিট ৩১.১৬সেকেন্ড ,৯০ ডিগ্রী ২৫ মিনিট ৬.৫৪সেকেন্ড	ত৮ ফুট জমির পরিমাণ: ৪.৯৫ শতাংশ, স্থাপত্যের ধরণ: মোবাইল টাওয়ার

০২। মোৰাইল টাওয়ার/স্থাপনা/ নির্মাণে নির্মাণকারী ব্যক্তি /গোষ্ঠী/ সংস্থা/ প্রতিষ্ঠানকে নিম্নেবর্ণিত শর্ত সমূহ অবশ্যই পালন করতে হবে:

(ক) মোবাইল টাওয়ার/স্থাপনা/ভবনের সিড়িঘর, জলাধার, লিফট, এন্টেনা (যদি থাকে), খাঁটি, প্রতিবন্ধক বাঁতি ইত্যাদিসহ মোট উচ্চতা অনুমোদিত উচ্চতার মধ্যে সীমাবদ্ধ রাখতে হবে।

(খ) নির্মাণ কাজের জন্য ফ্রেন বা তদজাতীয় কোন যন্ত্রপাতি ব্যবহার করলে সেগুলোও উক্ত উচ্চতার মধ্যে সীমিত রাখতে হবে।

(গ) মোবাইল টাওয়ার'কে সমান সাতভাগ করতঃ নীচু হতে পর্যায়ক্রমে লাল/সাদা রং করতে হবে। মোবাইল টাওয়ারের চুড়ায় (প্রযোজ্য ক্ষেত্রে) লাল প্রতিবন্ধক বাতি সুর্যান্ত হতে সূর্যোদয় পর্যন্ত এবং খারাপ আবহাওয়ায় জ্বালিয়ে রাখতে হবে।

(খ) প্রদন্ত উচ্চতার ছাড়পন্রের প্রাপ্য উচ্চতার অতিরিক্ত উচ্চতার স্থাপনা নির্মাণ করলে তার বিরুদ্ধে বাংলাদেশ বেসামরিক বিমান চলাচল কর্তৃপক্ষ বিধি মোডাবেক আইনি ব্যবস্থা গ্রহণ করবে।

(৬) কোন মিথ্যা তথ্য প্রদান করে উচ্চতা ছাড়পত্র গ্রহণ করলে, প্রদন্ত উচ্চতার ছাড়পত্রটি বাতিল বলে গণ্য হবে।

০৩। হযরত শাহজালাল আর্দ্রজাতিক বিমানবন্দরের এরোড়াম এলিডেশন (Mean Sea Level হতে উচ্চতা)-কে ভিত্তি বিবেচনায় উক্ত স্থানে অবকাঠামো নির্মাণের প্রাণ্য উচ্চতা নির্ধারণ করা হয়েছে।

০৪। নকশা অনুমোদনকারী সংস্থা প্রস্তাবিত স্থানে উপরোক্ত শর্তাবলীর আলোকে অনুমোদিত উচ্চতার মধ্যে স্থাপনা/মোবাইল টাওয়ার নির্মাণ সীমিত রাখা নিশ্চিত করতে হবে।

০৫। সিএএবি'র ওয়েবসাইট (www.caab.gov.bd)-এ প্রকাশিত অনুমোদিত উচ্চতার ছাড়পত্রটি যাচাই করণের জন্য নকশা অনুমোদনকারী সংস্থাকে অনুরোধ করা যাছে।

আবেদনকারীর নাম: অজয় কুমার আগরওয়ালা জমির মালিক এর নাম: সোহরাব হোসেন

Ale যোঃ মাসুদ রানা পরিচালক(এটিএম)

সদহ অবগতি ও কার্যার্থে প্রেরণ:

পরিচরলক (সিএনএস), পরিচালক (সিএনএস) এর দপ্তর, বাংলাদেশ বেসামরিক বিমান চলাচল কর্তৃপক্ষ (ওয়েব সাইট এ প্রকাশ এর জন্য)। ০২) চেয়ারম্যান, রাজধানী উন্নয়ন কর্পক্ষ, রাজউক ভবন, ঢাকা।



আগাতমাশ বিভাগ

বাংলাদেশ বেসামরিক বিষান চলাচল কর্তুলক্ষ সদর দণ্ডর, কুর্মিটোলা, ঢাকা-১২২১ www.caab.gov.bd সদস্য (এটিএস) এর দপ্তর



SN: HC22311685487

৩০ নভেম্বর ২০২৩ তারিখ : 30 Nov 2023

স্বাপনা / ভবন নির্যাণে উচ্চতার হাড়পত্র প্রসলো। বিষরঃ

সূত্রঃ নং-কার্তিক চন্দ্র বিশ্বাস,আবেদন এর তারিখ- ২০ নভেম্বর ২০২৩

উপর্যুক্ত বিষয়ে সূত্রোল্লিখিত পত্রের বরাতে (সংশ্লিষ্ট জন্যানা সরকারী সংস্থা/বিভাগের জনাপত্তি সাপেক্ষে) প্রস্তাবিত স্থানে তেজগাঁও বিমানবন্দরের OLS এর আলোকে ANO (AD) A1 এবং ICAO Annex-14 এর নিয়ম অনুযায়ী নিম্নেবর্ণিত ছকে পদর্শিত সর্বোচ্চ প্রাপ্য উচ্চতা কর্তৃপক্ষ কর্তৃক অনুযোদিত र्राष्ट्र।

স্থাপনা / ভবন নির্মাণের প্রস্তাবিত স্থান / জমির তফসিল	তেজগাঁও বিমানবন্দর এরোড়াম এলিভেশন হতে অনুমোদিত উচ্চতা
শৌজা: সেনপাড়া পর্বতা ১৭, সি,এস/এস, এ দাগ নম্বর: ১৩১৪, তার, এস দাগ নম্বর: ১০০৩৯, বি, এস/বি আর এস/সিটি/এমএস জরিপ: ৪২৮৫২। ভৌগলিক স্থানাংক: ২৩ ডিগ্রী ৪৭ মিনিট ৫৯.৩২সেকেন্ড ,৯০ ডিগ্রী ২২ মিনিট ৩৪.১৪সেকেন্ড	উচ্চ ফুটি জমির পরিমাণ: ১.০০ শতাংশ, স্থাপত্যের ধরণ: মোবাইল টাওয়ার

০২। মোবাইল টাওয়ার/স্থাপনা/ নির্মাণে নির্মাণকারী ব্যক্তি /গোষ্ঠী/ সংস্থা/ প্রতিষ্ঠানকে নিদ্ধেবর্ণিত শর্ত সমূহ অবশ্যই পালন করতে হবে:

(ক) মোৰাইল টাওয়ার/স্থাপনা/ভবনের সিড়িম্বর, জলাধার, লিফট, এন্টেনা (যদি থাকে), খাঁটি, প্রতিবন্ধক বাঁতি ইত্যাদিসহ মোট উচ্চতা অনুমোদিত উচ্চতার মধ্যে সীমাৰদ্ধ রাখতে হবে।

খে) নির্মাণ কাব্দের জন্য ক্রেন বা তদন্ধাতীয় কোন যন্ত্রপাতি ব্যবহার করলে সেগুলোও উক্ত উচ্চতার মধ্যে সীমিত রাখতে হবে।

গে) মোবাইল টাওয়ার'কে সমান সাতভাগ করতঃ নীচু হতে পর্যায়ক্রমে লাল/সাদা রং করতে হবে। মোবাইল টাওয়ারের চুড়ায় (প্রযোজ্য ক্ষেত্রে) লাল প্রতিবন্ধক বাতি সূর্যাস্ত হতে সূর্যোদয় পর্যন্ত এবং খারাপ আবহাওয়ায় জ্বালিয়ে রাখতে হবে।

(ম) প্রদত্ত উচ্চতার ছাড়পত্রের প্রাপ্য উচ্চতার অতিরিক্ত উচ্চতার স্থাপনা নির্মাণ করলে তার বিরুদ্ধে বাংলাদেশ বেসামরিক বিমান চলাচল কর্তৃপক্ষ বিধি মোতাবেক আইনি ব্যবস্থা গ্রহণ করবে।

(৬) কোন মিথ্যা তথ্য প্রদান করে উচ্চতা ছাড়পত্র গ্রহণ করলে, প্রদন্ত উচ্চতার ছাড়পত্রটি বাতিল বলে গণ্য হবে।

০৩। তেজগাঁও বিমানবন্দরের এরোড়াম এলিভেশন (Mean Sea Level হতে উচ্চতা)-কে ভিত্তি বিবেচনায় উক্ত স্থানে অবকাঠামো নির্মাণের প্রাগ্য উচ্চতা নিধারণ করা হয়েছে। সুতরাং নির্মাণ স্থানের এলিভেশন ২৪ ফুটের অতিরিক্ত হলে, অতিরিক্ত উচ্চতা অত্র পত্রের মাধ্যমে প্রদন্ত উচ্চতা হতে বাদ দিয়ে প্রস্তাবিত অৰকাঠামো নিৰ্মাণ করতে হবে।

০৪। রাজধানী উন্নয়ন কর্তৃপক্ষ/নকশা অনুমোদনকারী সংস্থা প্রস্তাবিত স্থানে উপরোক্ত শর্তাবলীর আলোকে অনুমোদিত উচ্চতার মধ্যে স্থাপনা/ভবন নির্মাণ সীমিত রাখা নিশ্চিত করতে হবে।

০৫। সিএএবি'র ওয়েবসাইট (www.caab.gov.bd)-এ প্রকাশিত অনুমোদিত উচ্চতার ছাড়পত্রটি যাচাই করলের জন্য রাজধানী উন্নয়ন কর্তৃপক্ষ/নকশা অনুমোদনকারী সংস্থাকে অনরোধ করা যাচ্ছে।

আবেদনকারীর নাম: অজয় কৃমার আগরওয়ালা জমির মালিক এর নাম: কার্তিক চন্দ্র বিশ্বাস

মোঃ মাসুদ রানা পরিচালক(এটিএম)

সদর সবগতি ও কার্যার্থে প্রেরণ:

১০১) পরিচরলক (সিএনএস), পরিচালক (সিএনএস) এর দপ্তর, বাংলাদেশ বেসামরিক বিমান চলাচল কর্ভৃপক্ষ (ওয়েব সাইট এ প্রকাশ এর জন্য)। ০২) চেয়ারম্যান, রাজধানী উন্নয়ন কর্পক্ষ, রাজউক ভবন, ঢাকা।



A

মোঃ মাসুদ রানা পরিচালক(এটিএম)

বাংলাদেশ বেসামরিক বিমান চলাচল কর্জুপক্ষ সদর দপ্তর, কুর্মিটোলা, ঢাকা-১২২১ WWW.caab.gov.bd সদস্য (এটিএস) এর দপ্তর



SN: HC223115008595

বিষয়ঃ খাঁপনা / ভবন নির্মাণে উচ্চতার হাড়পত্র প্রসলো।

সুরঃ নং-মোঃ মোকলেসুর রহমান খাঁন,আবেদন এর তারিখ- ১৩ নভেম্বর ২০২৩

উপর্যুক্ত বিষয়ে সুত্রোলিখিত পত্রের বরাতে (সংশ্লিষ্ট জন্যান্য সরকারী সংস্থা/বিভাগের অনাপত্তি সাপেক্ষে) প্রস্তাবিত স্থানে হযরত শাহজালাল আর্তজাতিক বিমানবন্দরের OLS এর আলোকে ANO (AD) A1 এবং ICAO Annex-14 এর নিয়ম অনুযায়ী নিমেবর্ণিত ছকে প্রদর্শিত সর্বোচ্চ প্রাপ্য উচ্চতা কর্তৃপক্ষ কর্তৃক অনুমোদিত হয়েছে।

স্থাপনা / তবন নির্মাণের গ্রস্তাবিত স্থান / জমির তফসিল	হযরত শাহজালাল আন্তর্জাতিক বিমানবন্দর এরোড়াম এলিডেশন হতে অনুমোদিত উচ্চতা
ৰৌজা: পশ্বটি ১৭, সি,এস/এস, এ দাগ নম্বর: ৪৯২, আর, এস দাগ নম্বর: ১২৬৪, বি, এস/বি আর এস/সিটি/এমএস জরিপ: ৭৬৫৮, ৭৬৬১। ভৌগলিক স্থানাংক: ২৩ ডিগ্রী ৪৩ মিনিট ২৪.৮৬সেকেন্ড .৯০ ডিগ্রী ২৮ মিনিট ৫৩.৪২সেকেন্ড	৫০০ ফুটি জমির পরিমাণ: ১৪.৫৭ শতাংশ, স্থাপত্যের ধরণ: মোবাইল টাওয়ার

০২। মোবাইল টাওয়ার/স্থাপনা/ নির্মাণ নির্মাণকারী ব্যক্তি /গোন্ঠী/ সংস্থা/ প্রতিষ্ঠানকে নিরেবর্ণিত শর্ত সমূহ অবশ্যই পালন করতে হবে।

(ক) মোবাইল টাওয়ার/স্থাপনা/ভবনের সিঁড়িম্বর, জলাধার, লিফট, এন্টেনা (যদি থাকে), খুঁটি, প্রতিবন্ধক বাতি ইত্যাদিসহ মোট উচ্চতা অনুমোদিত উচ্চতার মধ্যে সীমাৰদ্ধ রাখতে হবে।

(খ) নির্মাণ কাজের জন্য ক্রেন বা তদজাতীয় কোন যন্ত্রপাতি ব্যবহার করলে সেগুলোও উক্ত উচ্চতার মধ্যে সীমিত রাখতে হবে।

(গ) মোৰাইল টাওয়ার'কে সমান সাতভাগ করতঃ নীচু হতে পর্যায়ক্রমে লাল/সাদা রং করতে হবে। মোৰাইল টাওয়ারের চুড়ায় (প্রযোজ্য ক্ষেত্রে) লাল প্রতিবন্ধক বাতি সূর্যান্ত হতে সূর্যোদয় পর্যন্ত এবং খারাপ আবহাওয়ায় জ্বালিয়ে রাখতে হবে।

(খ) প্রদন্ত উচ্চতার ছাড়পত্রের প্রাপ্য উচ্চতার অতিরিক্ত উচ্চতার স্থাপনা নির্মাণ করলে তার বিরুদ্ধে বাংলাদেশ বেসামরিক বিমান চলাচল কর্তৃপক্ষ বিধি মোতাবেক আইনি ব্যবস্থা গ্রহণ করবে।

(৬) কোন মিথ্যা তথ্য প্রদান করে উচ্চতা ছাড়পত্র গ্রহণ করলে, প্রদন্ত উচ্চতার ছাড়পত্রটি বাতিল বলে গণ্য হবে।

০৩। হযরত শাহজালাল আর্গ্রজাতিক বিমানবন্দরের এরোড়াম এলিডেশন (Mean Sea Level হতে উচ্চতা)-কে ডিন্তি বিবেচনায় উক্ত স্থানে অবকাঠামো নির্মাণের প্রাণ্য উচ্চতা নির্ধারণ করা হয়েছে।

০৪। নকশা অনুমোদনকারী সংস্থা প্রস্তাবিত স্থানে উপরোক্ত শর্তাবলীর আলোকে অনুমোদিত উচ্চতার মধ্যে স্থাপনা/মোবাইল টাওয়ার নির্মাণ সীমিত রাখা নিশ্চিত করতে হবে।

০৫। সিএএবি'র ওয়েবসাইট (www.caab.gov.bd)-এ প্রকাশিত অনুমোদিত উচ্চতার ছাড়পত্রটি যাচাই করণের জন্য নকশা অনুমোদনকারী সংস্থাকে অনুরোধ করা যাচ্ছে।

আবেদনকারীর নাম: অজয় কুমার আগরওয়ালা জমির মালিক এর নাম: মোঃ মোকলেসুর রহমান খাঁন

মোঃ মাসুদ রানা পরিচালক(এটিএম)

সদয় অবগতি ও কার্যার্থে প্রেরণ:

পরিচরলক (সিএনএস), পরিচালক (সিএনএস) এর দপ্তর, বাংলাদেশ বেসামরিক বিমান চলাচল কর্তৃপক্ষ (ওয়েব সাইট এ প্রকাশ এর জন্য)।
 ০২) চেয়ারম্যান, রাজধানী উন্নয়ন কর্পক্ষ, রাজউক ভবন, ঢাকা।



মোঃ মাসুদ রানা পরিচালক(এটিএম)

তারিখ : 22 Nov 2023